

# Havengids 2023



**Watersportvereniging Sint-Annaland**

Jachthaven aan de Krabbenkreek

Parel in de Delta



# SAMEN BEPALEN WE DE JUISTE KOERS

**baas.nl**

VERZEKEREN | HYPOTHEKEN | WONEN

De adviseurs van baas.nl zijn al meer dan 40 jaar aanspreekpunt voor watersportliefhebbers.

U kunt bij ons terecht voor vragen over **hypotheken, verzekeringen en financieringen.**

Neem gerust contact met ons op en vraag naar de mogelijkheden.

Dorpsstraat 81 - Halsteren - T 0164 - 686 867 - [info@baas.nl](mailto:info@baas.nl) - [www.baas.nl](http://www.baas.nl)

# alles onder één dak

- ▲ bemiddeling
- ▲ onderhoud
- ▲ reparatie
- ▲ renovatie
- ▲ stalling
- ▲ en meer...



GECERTIFICEERD  
JACHTSERVICEBEDRIJF  
JACHTMAKELAAR  
GASKEURBEDRIJF

## delta yacht

jachtservices

jachthavenweg 5  
4486 cz colijnsplaat  
t 0113 695 776  
info@deltayacht.com  
www.deltayacht.com

# Inhoudsopgave

Welkom in de jachthaven van Sint-Annaland .....	3
A warm welcome, un accueil chaleureux, ein herzliches Willkommen .....	4
Sint-Annaland, unieke jachthaven aan de Krabbenkreek .....	6
Tarieven / Website .....	8
Dit zijn onze havenmeesters .....	9
De Krabbenkreek .....	10
Op en rond de haven .....	12
Uittreksel uit het havenreglement .....	14
Vaarregels op de Oosterschelde .....	15

Voor de jeugd .....	16
Wedstrijden .....	18
30Mijls op de Oosterschelde .....	20
Evenementenkalender .....	23
Getijdentabel Stavenisse .....	24
Weerberichten / Herleidingstabel .....	27

Sint-Annaland en omgeving .....	28
Nationaal Park Oosterschelde .....	32
Belangrijke informatie .....	40
Nuttige adressen en telefoonnummers Sint-Annaland .....	41
Ontdek andere havens in de Delta .....	41
Colofon .....	43

De Havengids wordt gedrukt op chloorvrij gebleekt papier met FSC Mix Credit certificering en verstuurd in een biologisch afbreekbare folie.

# Welkom in de jachthaven

Onze watersportvereniging is één van de mooist gelegen en best geoutilleerde getijdenhavens in de Zeeuwse Delta en zeker de moeite van een bezoek waard.

Dit jaar is een bijzonder jaar, want in 2023 bestaat onze watersportvereniging 60 jaar. Dat gaan we uiteraard vieren met tal van activiteiten. U zult als bezoeker of passant ongetwijfeld wat merken van de festiviteiten.

Zoals altijd staat ons professionele haventeam weer voor jullie klaar. Mark en Nicole zorgen ervoor dat iedereen een prima plek krijgt en met onze ruim 200 meter lange passantensteiger is dat geen probleem.

Leden en passanten kunnen gebruik maken van al onze voorzieningen, die voldoen aan de eisen van deze tijd en daardoor garant staan voor een comfortabel verblijf. Voor de allerkleinsten is er een veilige speelplaats op de havendijk en ook voor de oudere jeugd is er genoeg te doen. Op warme dagen kun je verkoeling zoeken op het strandje dat pal naast de haven ligt. En als je aan het einde van de dag trek hebt, dan kun je gebruik maken van de barbecueplaats. Heb je geen zin om zelf aan de slag te gaan, dan kun je terecht in restaurant-clubhuis Buutengaets. Bert en Gina



**Dick van Sluis**  
voorzitter

Coelers verzorgen al meer dan 40 jaar culinaire hoogstandjes.

We zijn een actieve en gezellige vereniging, die diverse activiteiten organiseert voor leden en soms ook passanten. Ik ben er dan ook heel trots op, dat onze haven zich in 60 jaar tijd heeft ontwikkeld tot de moderne, prachtige haven die zij nu is. Uiteraard mede dankzij de inzet van de vele vrijwilligers.

Sint-Annaland ontwikkelt zich de laatste jaren steeds meer en dat zien we bijvoorbeeld terug in de bedrijvigheid rondom de haven aan de Boulevard Mariteam. Maar ook het dorp wordt steeds aantrekkelijker. Je kunt er rondom het Havenplein terecht voor een hapje en drankje en er zijn tal van gezellige winkeltjes.

Kortom, er valt genoeg te doen en te genieten. En dat wens ik iedereen van harte toe: geniet van je weekend, korte of lange vakantie of wat dan ook. Wij zijn er klaar voor en heten jullie graag van harte welkom.



N 51°, 36', 25", O 4°, 6', 56"

# Welcome, Bienvenue, Willkommen

## WSV Sint-Annaland



### A warm welcome to our English guests

Yacht club Sint-Annaland is a modern marina with excellent facilities and more than 300 berths. Harbour fees include electricity, water, showers and wifi.

In the Krabbenkreek, just opposite to our clubhouse, we own six moorings. You are welcome to use them for anchoring with a maximum of 48 hours.

Our clubhouse 'Buutengaets', located at the Krabbenkreek, has unrivalled views and provides excellent bar and catering facilities. The club is a haven for its members, also welcoming guests and visiting yachtsmen. Walking along the harbour over the promenade you will find a number of yacht service companies. In the village, at walking distance, you will find besides a large supermarket, a variety of shops, pubs and restaurants. Further details on the Sint-Annaland marina and its facilities, including interesting tourist information, you will find in this edition of the Harbour guide or on: [www.wsv-sint-annaland.nl](http://www.wsv-sint-annaland.nl)

### Bienvenue à nos hôtes français



Yacht club Sint-Annaland est une marina moderne avec 'excellentes installations et plus de 300 places.

Les frais de port comprennent l'électricité, l'eau, les douches et le wifi.

Dans le Krabbenkreek, juste en face de notre club-house, nous possédons six amarres. Vous êtes invités à les utiliser pour l'ancrage avec un maximum de 48 heures. L'entrée du port a une profondeur de 2,70 mètres au LLWS. Notre club-house 'Buutengaets', situé à Krabbenkreek, offre une vue imprenable et offre d'excellentes installations de bar et de restauration. Le club est un refuge pour ses membres, accueillant également des invités et des plaisanciers en visite.

En vous promenant le long du port sur la promenade, vous trouverez un certain nombre

d'entreprises de services de yachts. Dans le village, accessible à pied, vous trouverez en plus d'un supermarché, aussi de nombreux commerces, bars et restaurants.

De plus amples détails sur la marina Sint-Annaland et ses installations, y compris des informations touristiques, vous trouverez dans cette édition du Harbour guide ou sur: [www.wsv-sint-annaland.nl](http://www.wsv-sint-annaland.nl)



### Ein herzliches Willkommen an unsere deutschen Gäste

Der Yachtclub Sint-Annaland ist einen modernen Yachthafen mit mehr als 300 Liegeplätzen und verfügt über mehrere hervorragenden Einrichtungen. Die Hafengebühren beinhalten Strom, Wasser, Duschen und WLAN.

Im Krabbenkreek – unmittelbar gegenüber unserem Clubhaus – sind sechs Mooring-Tonnen platziert; diese stehen auch Gastliegern für eine maximale Liegezeit von 48 Std. kostenfrei zur Verfügung.

Unser Clubhaus 'Buutengaets' am Krabbenkreek bietet neben einer unvergleichlichen Aussicht hervorragende Bar- und Catering-einrichtungen. Dabei ist das Clubhaus zugleich beliebte Begegnungsstätte für alle Clubmitglieder und Freunde und steht darüber hinaus gerne allen interessierten Gästen.

In unmittelbarer Nachbarschaft zum Hafen finden Sie ein Angebot von (fast) alle Serviceleistungen rund um das Thema „Sportboot“. Im Dorf sind viele Einkaufsmöglichkeiten fußläufig gut erreichbar. Neben einem großen Supermarkt, gibt es mehreren Kneipen und Restaurants. Weitere Einzelheiten über unseren Yachthafen Sint-Annaland, seine Einrichtungen und weitere interessante touristische Informationen finden Sie in der dieser Ausgabe des Hafenfürers oder auf: [www.wsv-sint-annaland.nl](http://www.wsv-sint-annaland.nl)

WWW.CREEKSAILS.NL



## UW PLEZIER IS ONZE DRIVE!

**Bent u op zoek naar een zeilmaker met eerlijk advies,  
goede service, ervaring én kennis van zaken?  
Dan bent u bij Creek aan het juiste adres!**

Wij leveren het passende zeil voor u en uw schip. We werken met de beste zeildoeken van Contender en Dimension-polyant. Van Dacron tot high-tech laminaat. Of u nu van toeren of racen houdt, wij zijn er om samen met u het juiste zeil te creëren.



U bent altijd van harte welkom in onze zeilmakerij. Wanneer u een afspraak met ons maakt, plannen we graag tijd voor u in.

**CREEK**  
SAILS & SERVICE

THIJS VAN DER BEEK  
VEILINGWEG 20A  
SINT-ANNALAND

INFO@CREEKSAILS.NL  
0031 - 619 634 007



# Sint-Annaland, unieke jachthaven aan de Krabbenkreek

De jachthaven van Sint-Annaland is schitterend gelegen aan de Krabbenkreek, een zijarm van de Oosterschelde. De haven ligt centraal in de Zeeuwse delta en is goed bereikbaar over de weg en - nog veel belangrijker - over water. Vanuit West-Brabant, maar ook vanaf de Zuid-Hollandse en Belgische kust, de Zeeuwse wateren en de steden Rotterdam en Antwerpen vaar je in één dag naar Sint-Annaland.



## Wat kun je verwachten

De watersportvereniging is een moderne, duurzame en veilige haven en is met zijn voorzieningen één van de beste geoutilleerde getijdenhavens in de Zeeuwse delta. De haven heeft zo'n 320 ligplaatsen en ruim 200 meter passantensteiger. De drijvende steigers, met lange vingerpielen, beschikken over veel aansluitpunten voor water en elke box heeft een eigen aansluiting voor elektra. Om gebruik te kunnen maken van de watertappunten is een waterslang met Gardena-koppeling nodig. Zo nodig kun je deze lenen bij de havenmeester. Iedereen kan gratis gebruik maken van wifi.

Er zijn uitstekende sanitaire voorzieningen. Er is voor de zeilende jeugd een aparte steiger voor het optuigen van de zeilboten van de watersportvereniging, die zij gratis mogen gebruiken. Voor het clubhuis liggen in de

Krabbenkreek zes eigen meerboeien. Voor de allerkleinsten is er een speeltuintje op de havendijk, waar ze kunnen klimmen en klauteren.

Uiteraard is er aan het milieu gedacht: het afval wordt gescheiden en de jachthaven heeft voor vuilwater een havenontvangstinstallatie op de passantensteiger. Op de havendijk vind je de afvalcontainers, een depot voor olie, verfstoffen, accu's en andere chemische stoffen.

## Vrijwilligers

We zijn er trots op dat onze jachthaven tiptop in orde is. Dat is omdat de watersportvereniging jaar in jaar uit flink investeert in de haven en alle voorzieningen, maar ook dankzij de inzet van vele vrijwilligers. Zoals iedere vereniging, kan ook onze watersportvereniging alleen bestaan dankzij de vrijwillige inzet van



vele leden. Zij zetten zich niet alleen in voor het onderhoud van onze mooie haven, maar organiseren ook vele evenementen en activiteiten voor onze leden en passanten.

### Clubhuis Buutengaets

Ons clubhuis annex restaurant heeft een prachtig gelegen terras, dat steeds weer een wisselend schitterend uitzicht biedt over het water, de slikken en de schorren. Naast de clubactiviteiten, die regelmatig in ons clubhuis plaatsvinden, is het voor de leden en passanten een ideale plek om - na een lange dag varen - de honger te stillen of aan de bar een drankje te drinken. Bert en Gina Coelers heten je van harte welkom in hun restaurant. Meer informatie vind je op de website van de watersportvereniging, of op [www.buutengaets.nl](http://www.buutengaets.nl)

### Waar vind je wat

Via een wandelpromenade loop je naar de 'Boulevard Mariteam' aan het einde van de haven. Daar vindt de watersporter alles van zijn gading. Een brede monumentale trap naast de Annahof voert de watersporters over de dijk naar het dorp. Daar vind je een huisartsenpraktijk (met apotheek) en een mondzorgkliniek. Verder zijn er diverse winkels: een grote supermarkt, bakker, slager, drogist (met PostNL steunpunt), snackbar, kapper, kadoshop, boekwinkel, fietsenmaker en een aantal kledingwinkels. Aan het voormalige oude havenplein zijn gezellige terrasjes en eetgelegenheden te vinden. Op de plattegrond in deze Havengids kun je precies zien waar alles te vinden is. Je kunt desgewenst een fiets lenen bij het havenkantoor om boodschappen te doen.



## Tarieven

Overall  
gratis  
wifi

Passantenliggeld, inclusief elektriciteit, water op de steiger, sanitaire voorzieningen en wifi.

Tot en met 11 meter	€ 2,60 per meter
Tot en met 14 meter	€ 2,70 per meter
Tot en met 20 meter	€ 2,80 per meter
Boven de 20 meter	€ 2,90 per meter
Toeristenbelasting	€ 1,00 p.p. per etmaal
Familiedouches	€ 1,00 per keer
Wassen + wasmiddel	€ 5,00 per keer
Drogen	€ 4,00 per keer

## Website

Kijk eens op de Facebookpagina of de website van Watersportvereniging Sint-Annaland. Deze geven uitgebreide en nuttige informatie over de vereniging, de activiteiten en zeil-evenementen en de omgeving.

*Take a look at our Facebook page or our website. We hope they will give you an insight into the yacht club, our social and sailing activities and provides you with interesting local information:*

[www.wsv-sint-annaland.nl](http://www.wsv-sint-annaland.nl)



**Jos Boone**  
watersport

Navigatie apparatuur  
Technische uitrusting  
Casual- en zeilkleding  
Diesel- en GTL tankstation

Al sinds 1975 advies op maat  
en ruime voorraad **op ons**  
**winkelschip in Middelburg**



**vetus** CENTER

Jachthaven Middelburg / Maisbaai 1 / 0118 629 913 / info@josboone.nl



# Dit zijn onze havenmeesters

**Mark en Nicole Hansen zijn de havenmeesters van watersportvereniging Sint-Annaland. Hun credo is: klantgericht denken en handelen en dat uiteraard in samenwerking met het bestuur en de vele vrijwilligers van het haventeam.**



Onze havenmeesters hebben - naar eigen zeggen - niet alleen het mooiste uitzicht, maar ook een van de meest dynamische havenkantoren in de Zeeuwse delta. In het zomerseizoen is het een komen en gaan van passanten, die allemaal het havenkantoor weten te vinden met hun vragen. Ondanks de drukte zijn zij de rust zelve en blijven vriendelijk, gastvrij en servicegericht.

Omdat de schepen steeds langer en vooral breder worden, is het soms een hele puzzel om alle boten een ligplaats te geven. Mark en Nicole proberen zoveel mogelijk aan de wensen van de passanten tegemoet te komen, maar dat kan natuurlijk niet altijd. Er zijn ook regels waar iedereen zich aan moet houden om te voorkomen dat de haven overvol raakt en er te veel wordt 'gestapeld'. Je kunt de vluchtwegen nu eenmaal niet dichtbouwen; veiligheid staat voorop.

Onze havenmeesters zijn een professioneel en goed op elkaar ingespeeld team. Ze zijn klantvriendelijk, maar ook duidelijk en dat is nodig, want zij zijn medeverantwoordelijk voor het goed reilen en zeilen van de haven.

*Wij verwelkomen gasten graag in onze mooie jachthaven. Wij doen er alles aan om de leden en passanten een prettig verblijf te bezorgen. Wil je iets weten over de toegangscode van het hek, aansluiting elektriciteit, gebruik van een waterslang, of heb je andere vragen? Wij staan voor jullie klaar.*

*Voor een ligplaats kun je het beste van tevoren contact opnemen:*

*Telefoon +31 166 653 079*

*VHF kanaal 31*

*e-mail [havenmeester@wsv-sint-annaland.nl](mailto:havenmeester@wsv-sint-annaland.nl)*

*Mark en Nicole*

# De Krabbenkreek

Zes eigen moorings

Het mooiste plekje van het Nationaal Park Oosterschelde is ongetwijfeld de Krabbenkreek. Op de grens van Mastgat en Zijpe ligt de jachthaven van WSV Sint-Annaland. De kreek slingert zich van scheidingston KT27/KR2 langs Sint-Annaland naar het dorp Sint-Philipsland. Als de platen van de Krabbenkreek bij laag water droogvallen, zie je er regelmatig zehonden liggen.

## Slikken en schorren

De natte slikken en droge schorren in de Krabbenkreek vormen een bijzonder en waardevol natuurgebied. Een slik wordt ook wel een wad genoemd. De bodem loopt twee keer per dag bij vloed onder water en bestaat uit zavel, zand of klei. Op de slikken lijkt niet veel te leven, maar schijn bedriegt, zo verraden de vele zandhoopjes en gaatjes in de bodem. Er leven heel veel wormen, schelpdierpjes en kleine kreeftachtigen in de bodem. Zodra het eb is, komen tal van vogels naar de slikken om zich hieraan te goed te doen.

De Krabbenkreek is één van de weinige overgebleven schorregebieden van de Ooster-

schelde. Schorren zijn de hoger gelegen begroeide delen van een slik, die slechts af en toe onder water lopen. Planten die je hier aantreft kunnen goed tegen het hoge zoutgehalte van de bodem, zoals zeekraal en lamsoor. De stevige, dikke bladeren van deze plant lijken op de oren van een lammetje, vandaar de naam. Lamsoor staat in het voorjaar vaak op het menu in restaurants, maar wat je daar op je bord krijgt, zijn in werkelijkheid de blaadjes van de zeeaster.

## Ankergebied en meerboeien

Ankeren in de Krabbenkreek is toegestaan. Dat kan uitstekend achter eigen anker; de anker-

## Streekmuseum De Meestof



**Kom langs en beleef het verhaal van onze streek!**

Museum geopend op dinsdag t/m zaterdag van 14:00 uur tot 17:00 uur.  
In juli en augustus vanaf 13:30 uur geopend.

Vind hier ook souvenirs & cadeaus

Adres: Bierensstraat 6, 4697 GE Sint-Annaland | [www.demeestof.nl](http://www.demeestof.nl)

*ier bluuft je kieke*



grond is goed en je ligt beschut. Wel staat er een sterke stroom, dus je draait met het tij mee. De watersportvereniging heeft tegenover het clubhuis zes eigen meerboeien liggen, waar je maximaal 48 uur aaneengesloten gebruik van mag maken. Steek bij laagwater niet rechtstreeks uit de haven over naar het ankergebied of andersom. Het beste is om vanaf de rode boei KR 14 tegenover het strandje naar de meerboeien te varen, dit met oog op de ondieptes tegenover het clubhuis. Let op je dieptemeter en houd rekening met een sterke stroming.

### Strandje

Naast de jachthaven is een klein strandje van circa 100m lengte, dat met vloed bijna geheel onder water staat. Het is een heerlijke plek voor kleinere kinderen om er te spelen en pootje te baden; als ouders heb je hier goed overzicht. Je kunt verkoeling zoeken in het water en veilig zwemmen, omdat een deel van het water is afgezet. Draag wel zwemschoenen, want er zijn zwerfmosselen en oesters met scherpe randen! Sinds 2022 ligt

er een zwemplateau in het water, waar je heerlijk van af kunt springen of duiken. Een ontmoetingsplek waar vooral de jeugd volop gebruik van maakt.


### Duiken

Zeeland staat bekend als de duikprovincie van Nederland. En dat is niet zo gek met zoveel prachtige plekken om het water in te gaan en het unieke onderwaterleven in de Oosterschelde te ontdekken. Ook bij Sint-Annaland is een prima duiklocatie (73) met goede voorzieningen. Achter het chaletpark is een dijkovergang waar duikers via een duiktrap het water in kunnen. Naast het chaletpark aan de Nieuwlandseweg en bij de haven is voldoende parkeergelegenheid.

### Vissen

Er zijn in de dijk langs de Krabbenkreek twee betonnen plateaus aangebracht waar je prima kunt vissen. Ook als je niet vist, kun je er heerlijk in het zonnetje langs het water zitten en van het uitzicht en de bootjes genieten.

## Op en rond de haven / At the harbour



### Faciliteiten / Facilities

- |  |  |  |   |
|--|--|--|---|
| ① Hoofdingang  <br>Main entrance                       | ⑥ Kinderspeelplaats  <br>Children's play-ground  | ⑩ Sanitair gebouw  <br>Toilets, showers        | ⑬ Ankergebied en<br>meerboeien  <br>Anchor area and<br>moorings |
| ② Zij-ingang  <br>Side entrance                        | ⑦ Depot voor olie,<br>verfresten, accu's,<br>chemische stoffen  <br>Depot for waste oil,<br>paint, chemicals | ⑪ Wasserette  <br>Launderette                  | ⑭ Strandje  <br>Beach   |
| ③ Evenementen-<br>plateau  <br>Multi-purpose deck      | ⑧ Afvalcontainers  <br>Waste disposal  | ⑫ Chemisch toilet  <br>Chemical toilet         | ⑮ Milieu haven-<br>ontvangstinstallatie  <br>Blackwater station |
| ④ Opstelplaats<br>jeugdboten  <br>storage for dinghies | ⑨ Fietsenstalling  <br>Cycle shed  | ⑬ Clubhuis  <br>Club house<br>Buuengaets       | ⑯ Passantensteiger  <br>Visitors' pontoon                       |
| ⑤ Barbecue   |  | ⑭ AED  <br>Automated<br>external defibrillator | ⑰ Rondvaartboot  <br>Tour boat<br>Frisia                        |
|  |  | ⑮ Havenmeester  <br>Harbourmaster              |   |

Diepte haveningang:  
2.70m bij LLWS



- 21 Haveningang |  
*harbour entrance*
- 22 Boothelling met 80  
tons portaalkraan |  
*Slipway with an  
80 tons capacity hoist*
- 23 Zeiljachtverhuur |  
*Boat charter*
- 24 Watersportwinkel |  
*Chandlery*
- 25 Jachtmakelaar |  
*Yacht broker*

- 26 Jachtspuiterij |  
*Yacht painter*
- 27 Looproute naar  
dorp | *Passage to  
village*
- 28 Supermarkt |  
*Super market*
- 29 Pinautomaat |  
*cashpoint*
- 30 Brandstof bij  
autotankstation |  
*Fuel*

- 31 Zeilmaker |  
*Sailmaker (outside  
the village)*
- 32 Bouwmarkt |  
*Hardware store  
(outside the village)*
- 33 Winkelstraat, post-  
kantoor, ING service-  
punt | *shops and  
postoffice*
- 34 Wandelboulevard |  
*Promenade*

- 35 Chaletparc  
Krabbenkreek:  
toeristisch  
informatiepunt en  
Solex verhuur |  
*tourist information  
and classic mopeds  
for hire*



# Uittreksel uit het havenreglement

Het volledige Havenreglement is te verkrijgen op het havenkantoor, te vinden op het publicatiebord in de haven en is te downloaden via de website: [www.wsv-sint-annaland.nl](http://www.wsv-sint-annaland.nl)

1. Het Havenreglement geldt voor het gehele haventerrein van de watersportvereniging Sint-Annaland, bestaande uit de jachthaven, taluds, terreinen, steigers, afrastering, constructies, bebouwing, wegen en paden, alsmede de meerboeien van de watersportvereniging in de Krabbenkreek.
  2. De havegebruiker is gehouden in dit gebied orde, rust en zindelijkheid te betrachten, de veiligheid in acht te nemen en te voorkomen, dat hij/zij door zijn/haar gedrag of kleding aanstoot geeft.
  3. Passanten moeten zich direct bij aankomst melden bij de havenmeester en afmeren op de aangewezen ligplaats. Bij de havenmeester kan vooraf het havengeld worden voldaan, kan elektriciteit worden ingeschakeld en kan een code voor het toegangshek worden verkregen.
  4. De ligplaatshouder is verplicht zijn vaartuig deugdelijk af te meren en moet voorkomen dat eigendommen van anderen worden beschadigd.
  5. Iedere eigenaar c.q. ligplaatshouder is aansprakelijk voor de door hem of zijn vaartuig veroorzaakte schade aan de jachthaven, zoals omschreven onder punt 1.
  6. Watersportvereniging Sint-Annaland is niet aansprakelijk voor schade toegebracht aan personen of goederen, ongeacht de aard of oorzaak. Dat geldt ook voor verlies of diefstal van enig goed. Het gebruik van de jachthaven vindt plaats voor eigen risico van de ligplaatshouder.
  7. Havegebruikers zijn verplicht de aanwijzingen van de havenmeester stipt en onmiddellijk op te volgen.
- Om ervoor te zorgen dat iedereen een prettig verblijf heeft, moeten de volgende regels in acht worden genomen. Het is verboden:
- Hinderlijk geluid/lawaai te maken.
  - Een toegangshek open te laten staan.
  - Vuil of afval anders dan in de daarvoor bestemde container achter te laten.
  - Met afvalstoffen zoals olie, vet, brandstof, bilgewater, huishoudelijk afval, de inhoud van chemische toiletten e.d. de jachthaven te verontreinigen.
  - Op de steigers, de terreinen en in de opstallen van de watersportvereniging licht ontvlambare en brandbare stoffen op te slaan en/of te verbranden.
  - Op de steigers, de terreinen en in de opstallen van de watersportvereniging te barbecueën, anders dan op de hiervoor aangewezen barbecueplaats.
  - Aan boord te barbecueën, anders dan met een gesloten barbecue systeem, zoals een Cobb, voorzien van de originele brandstof (Cobb stone).
  - In de haven te zwemmen.
  - In de haven toiletten te gebruiken, die rechtstreeks in het water lozen (onderwater-toiletten).
  - Hondenpoep achter te laten.
  - Te fietsen op de steigers.
  - Het oppervlaktewater en de bodem op enigerlei wijze te verontreinigen.
  - Leidingwater te gebruiken voor het schoonspoelen van de boot, behalve indien de slang is voorzien van een afsluitbare sproeikop. Dit om te voorkomen dat het leidingwater ongebruikt wegloopt.
  - Vallen hoorbaar tegen de mast te laten slaan.
  - Langer dan gedurende 48 uur aaneengesloten afgemeerd te liggen aan de meerboeien van de watersportvereniging in de Krabbenkreek.



# Vaarregels Oosterschelde

**De Oosterschelde was vroeger een open water met een directe verbinding naar zee. Sinds de aanleg van de Oosterscheldekering is dat veranderd, maar de verbinding met de zee is gebleven waardoor je rekening moet houden met getijden en stroming. Rijkswaterstaat voert het toezicht uit op de scheepvaart op de Oosterschelde. Een aantal zaken zijn handig om te weten als je hier vaart.**

**Verkeerspost Wemeldinge.** Op de kop van de uitgang van het Kanaal door Zuid-Beveland is de Verkeerspost Wemeldinge gevestigd. De post onderhoudt contact met de scheepvaart via marifoonkanaal 68 of telefonisch 088-79 74 801. De pleziervaart heeft geen meldingsplicht.

**Nautisch bericht.** Ieder kwart over het hele uur worden via kanaal 68 de actuele windverwachtingen, de actuele waterstanden, de verwachte hoog- en laagwaterstanden en eventuele nautische bijzonderheden, zoals stremmingen e.d. doorgegeven.

**Marifoon.** Voor jachten met marifoon geldt in het Oosterscheldegebied en op het kanaal door Zuid-Beveland geen meldingsplicht, maar wel een uitluister- en communicatieplicht op VHF-kanaal 68 (roepnaam: Verkeerspost Wemeldinge).

**Aanloop Wemeldinge.** De oversteek van het Kanaal door Zuid-Beveland naar het Brabants Vaarwater heet Aanloop Wemeldinge en maakt deel uit van de hoofdvaarroute. In het verlengde

van het Kanaal door Zuid-Beveland is een voorrangroute uitgezet naar het Brabants Vaarwater. Hierdoor is er één doorgaande hoofdvaarroute ontstaan: Kanaal door Zuid-Beveland – Aanloop Wemeldinge – Brabants Vaarwater. Doorgaande vaart vanaf het Kanaal door Zuid-Beveland naar het Brabants Vaarwater en vice versa heeft voorrang op de kruisende scheepvaart op de Oosterschelde. Rijkswaterstaat verzoekt jachten dit hoofdvaarwater noordelijk van boei AW3 te kruisen.

**Laveren verboden.** Op de Witte Tonnen Vlije en in het Brabants Vaarwater mogen zeilboten niet laveren. Stuurboord wal houden is hier verplicht.

**Ankeren.** Op de hoofdtransportas, dus de doorgaande vaart vanaf de sluis Hansweert tot de Krammersluizen, is ankeren alleen buiten het vaarwater toegestaan. Overdag moet de zwarte ankerbal worden getoond, 's nachts rond schijnend wit ankerlicht.

**Snelheid.** Snel varen mag alleen op de hoofdtransportas met uitzondering van het kanaal door Zuid-Beveland. Voor de overige wateren geldt een maximumsnelheid van 20 km per uur.

**Openingstijden Zeelandbrug.** De Zeelandbrug wordt voor alle scheepvaart 24/7 bediend. De bediening gebeurt op afstand (door Nautische Centrale Vlissingen). Bedieningstijden zijn tussen 05.00 en 23.00 om 5 minuten voor hele uur (.55). Met twee uitzonderingen op werkdagen: de brugopening van 7.55 gaat om 7.20 en die van 16.55 om 16.25. Het beste is om de tijden voor aankomst te bij de Zeelandbrug checken via VHF-kanaal 18.

Meer informatie staat op: <https://www.zeeland.nl/sluisen-en-bruggen/bedieningstijden-sluisen-en-bruggen>. Daar is ook informatie te vinden over de Blauwe Golf door het kanaal van Walcheren.





## Voor de jeugd

Nooit zelf gevaren, maar wil je dat wel leren? Of wil je eindelijk eens zonder je ouders het water op en niet alleen in je rubberbootje? Bij onze watersportvereniging kun je leren zeilen op eigen kracht. Verder staan er ieder jaar veel leuke jeugdactiviteiten op de agenda. Voor alle evenementen geldt: het gaat er niet om wie de beste is, het is gewoon super leuk om mee te doen!

### Optimist survival in het zwembad

Onze jaarlijkse lente-happening: met een Optimist oefenen en 'survivalen' in het zwembad. Leer dat kapseizen helemaal niet eng is en dat je onder de boot door kunt zwemmen. Ook leer je hoe je iemand kunt redden. Het is een beetje spannend, maar ook heel leuk en ook jij kan het. Je moet tenminste 6 jaar zijn en minimaal zwemdiploma A hebben. Het evenement is dit jaar gepland op zondag 12 maart in zwembad De Knotwig in Steenberg.



### Jeugdzeildagen in 2023

- Ieder jaar organiseren we jeugdzeildagen onder begeleiding van WSV-leden en ouders. Het zeilen is op zondag en duurt van 10.00 tot 15.00 uur. Tussen de middag is er (uitsluitend) voor de kinderen een lunch in het clubhuis Buutengaets. Jullie kunnen in een boot van de vereniging varen, of in je eigen boot. Er is geen sprake van een zeilschool, jullie krijgen spelenderwijs het zeilen onder de knie. Misschien kun je na afloop je ouders nog iets nieuws leren! Voor alle deelnemers geldt: je moet minimaal zwemdiploma A hebben en een zwemvest is verplicht!
- In de zomer organiseren we een leuk weekend rondom de eigen haven of ergens op locatie in de Zeeuwse delta. Samen uit, plezier maken en samen thuis voor jong en oud, dat is waar het om gaat. Verschillende sportieve activiteiten en een BBQ zijn de vaste onderdelen.
- Tijdens het jaarlijkse Clubtochtweekend zijn er natuurlijk ook allerlei leuke activiteiten voor de kinderen die meegaan.

Voor alle jeugd-evenementen ontvangt ieder kind een uitnodiging met meer informatie. Houd de website in de gaten voor de laatste details. Schrijf je in via de evenementenkalender, dan weten we wie er komt.

### Stap in de boot en ga mee het water op

De watersportvereniging heeft twaalf boten beschikbaar voor de jeugd: zes Optimisten, twee Splashes, twee RS Feva's (tweemans-zwaardboot) en twee Laser Classics. De jeugd (klein of groot)

kan en mag die boten gebruiken. Wel altijd pas NA overleg met de havenmeester. Zelf de boot optuigen, maar ook alles weer opruimen en schoonspuiten horen daar natuurlijk bij. Ouders zijn welkom om te kijken en/of te

helpen. 'Stap in de boot' is zowel voor leden als niet-leden.



### Strandje en speeltuin

Als je even vaste grond onder je voeten wilt hebben, dan kun je (met of zonder je ouders) naar het strandje gaan, vlakbij de jachthaven. Doe wel water-

schoenen aan, want de mosselen en oesters hebben scherpe randen! Of ga naar de leuke speeltuin, die op loopafstand ligt aan de Schoolstraat in het dorp. Voor de

allerkleinsten is er een speeltuintje op de havendijk, waar ze kunnen klimmen en klauteren.



## In en rond de Oosterschelde is van alles te beleven en te ontdekken!

### Wad- of zeepieren

Wad- of zeepieren leven in het slik, zoals regenwormen in de aarde, en wonen in een U-vormige buis. Aan de ene kant van die buis eten ze het zand van de slikken op en al- les wat daarin zit. Ze halen er de voedseldeeltjes uit en poepen het zand er aan de andere kant weer uit. Zo ontstaan de kenmerkende tandpasta- hoopjes, die je bij laag water op de platen ziet.



### Zeesterren

Zeesterren hebben meestal vijf armen. Het zijn bijzondere wezens; wanneer er één van zijn vijf armen afbreekt, groeit deze gewoon weer aan. Zo kan er zelfs een nieuwe zeester ontstaan. In elke arm van de zeester zitten alle organen die hij nodig heeft om te overleven. Zeesterren kunnen niet zwemmen en leven op de (zee) bodem.



### Wat doe je op een regenachtige dag?

Op de site van het Nationaal Park Oosterschelde kun je een 'Doeboekje' downloaden: [www.np-oosterschelde.nl/nl/doen/voor-de-jeugd](http://www.np-oosterschelde.nl/nl/doen/voor-de-jeugd). Het boekje staat vol met spelletjes, puzzels en weetjes. Je kunt er ook kleurplaten of zoekkaarten downloaden. Met de zoekkaarten leer je heel veel over het leven in of langs de Oosterschelde. Scan de QR-code voor meer informatie.



### Eikapsels

Wat bewaart een zeemeermin in haar tasje? Babyhaaitjes en babyrogies natuurlijk! Er komen zeker vijftien soorten haaien en roggen voor in de Nederlandse kustwateren; een aantal hiervan ook in de Oosterschelde. In het voorjaar leggen de vrouwtjes tientallen eieren in taaie, leerachtige eikapsels, die ook wel zeemeermintasjes worden genoemd. De lege eikapsels kun je soms ook vinden op het strandje vlakbij de jachthaven. Hoe je kunt meedoen aan de grote eikapseljacht, kun je lezen op deze website: <https://www.dutchsharksociety.org/?s=eikapsel>



Of scan de QR-code



### Krabben vangen

Wist je dat je heel goed krabbetjes kunt vangen met een touwtje, een knijper en een stukje spek? Vul een emmer met zeewater en zet die op de steiger. Als je een krabbetje hebt gevangen, dan trek je hem voorzichtig omhoog en laat hem in de emmer met water zakken. Na afloop zet je ze natuurlijk weer voorzichtig terug in het water. Je kunt een krabbenhengel bij de havenmeester of in het clubhuis kopen.

Hoe kom je erachter of het een mannetje of vrouwtje is? Pak de krab voorzichtig aan zijn schild op en draai hem om. Is de onderkant van de buik breed en ziet die eruit als een bijenkorf, dan is het een vrouwtje. Hieronder houdt zij de eitjes vast. Heeft de onderkant de vorm van een vuurtoren, smal, spits en driehoekig, dan is het een mannetje.



# Wedstrijden



**Check altijd voor de start wat de geldende voorschriften zijn.**

## Clubzeilweekend

De clubzeilwedstrijden staan ook open voor niet-leden. Om mee te doen hoef je geen geofende wedstrijdzeil(st)er te zijn. Je boot heeft geen meetbrief nodig. Het doel is om in competitieverband tegen elkaar te zeilen, waarbij vooral sportiviteit en gezelligheid voorop staan. Het jaarlijkse wedstrijdweekend is op 17 en 18 juni.

Zaterdag 17 juni is er een wedstrijd voor iedereen. De schippers mogen zelf bepalen met hoeveel bemanning ze willen zeilen. We varen aan de hand van het woensdagavond-concept. We starten in deze wedstrijd op de rating die past bij je schip, waarbij de berekende tijd van de boten zorgt voor een inhaalrace. Dus geen drukke, zenuwachtige start, maar ruim baan en vrije wind totdat je wel of niet wordt ingehaald. De zeildag wordt afgesloten met een prijsuitreiking en een zeilersmenu in clubhuis Buutengaets.

Op zondag 18 juni gaan we genieten van de doorgaans drukstbezochte wedstrijd van het jaar, de man-vrouw wedstrijd. Ook deze wedstrijd wordt afgesloten met een gezellige prijsuitreiking.

## Woensdagavondwedstrijden

Op 17 mei starten de woensdagavondwedstrijden. Zeven weken lang varen we iedere woensdagavond een wedstrijd. De deelnemers starten op berekende tijd. We varen tot het 21.30 uur is. Vaar je om 21.30 uur op kop, dan ben je de winnaar van de avond. De resultaten van je vijf beste wedstrijden tellen mee voor het klassement en wie daarin het hoogst eindigt, is de trotse winnaar van de felbegeerde wednesdayeveningmidsummernightcup. De laatste wedstrijd met prijsuitreiking is op woensdag 28 juni. Voorafgaand aan iedere wedstrijd kun je in het clubhuis tegen een sympathiek prijsje terecht voor een woensdagavondmenu. Na afloop praten we na in de Buutengaets met een drankje en een hapje. Het inschrijfgeld is eenmalig € 15, of je nu één of zeven wedstrijden meevaart. We gebruiken het inschrijfgeld voor de hapjes na afloop. Wil je graag meevaren, maar kun je geen boot of bemanning regelen? Stuur ons een mailtje en waarschijnlijk kunnen we je wel op een gezellige boot indelen. Info: [zeilcie@wsv-sint-annaland.nl](mailto:zeilcie@wsv-sint-annaland.nl)

## 8 Uren van de Oosterschelde

De 8 Uren van de Oosterschelde is een spannende en sportieve zeilwedstrijd op de Oosterschelde, waar een beroep wordt gedaan op

het strategisch inzicht van de bemanning. Je zet zelf je route uit. Het doel is om in 8 uur zoveel mogelijk mijlen af te leggen. De finish is voor de haven van Sint-Annaland. Een uitdaging voor zowel de ervaren wedstrijdzeilers als de toerzeilers. Je start om 10.00 uur op één van de vier startplaatsen (Bergse Diepsluis, Zandkreek, De Val of Sint-Annaland) en je kiest zelf een baan uit de voorgeschreven rakken. De finishtijd is 18.00 uur in Sint-Annaland voor ons Clubhuis Buutengaets. Te vroeg finishen betekent een gemiste kans om meer mijlen te varen, te laat finishen daarentegen kost strafjidl! Winnaar is het jacht dat in zijn klasse de hoogst gemiddelde snelheid (= gevaren afstand/berekende tijd) heeft behaald, gecorrigeerd op rating. Er wordt gevaren in de klassen: ORC voor gemeten jachten, toer met spi, toer zonder spi en duo handed. Bij voldoende deelname ook nog OGA (Old Gaffers Association) en multihull. Dit geeft de mogelijk-



heid om op ieder niveau aan de wedstrijd deel te nemen.

Bij de samenstelling van deze Havengids was de datum van het evenement in 2023 nog niet bekend.

Zie voor meer info:  
[www.8uren.nl](http://www.8uren.nl)



## Restaurant Heerlijkheid Havenzicht

'De huiskamer van Sint-Annaland'



Welkom bij Restaurant Havenzicht, de huiskamer van Sint-Annaland. Gasten verwennen en verrassen staat bij ons hoog in het vaandel.

Voor een goed bakje koffie, een lekkere lunch, een goedgevulde borrelplank of een smaakvol diner, met (h)eerlijke producten, bent u bij ons aan het juiste adres.

Voor vers belegde broodjes en streekproducten kunt terecht bij de Kleine Heerlijkheid.

Vraag vrijblijvend informatie aan en wees welkom en geniet van de gastvrijheid in ons sfeervolle restaurant.

Tonhuisstraat 1 Sint-Annaland

Tel. 0166-700250

[www.heerlijkheidhavenzicht.nl](http://www.heerlijkheidhavenzicht.nl)

# 30Mijls op de Oosterschelde



**Ook in 2023 is er een 30Mijls baan op de Oosterschelde, dankzij de inspanningen van Gert-Jan Oelp, een van de leden van de watersportvereniging. Liefhebbers van wedstrijden kunnen hun hart ophalen en het hele jaar rond hun wedstrijden varen, zo vaak je maar wilt.**

## Het concept

De 30Mijls formule is een bestaand concept dat in het noorden van het land al een tijdje aan populariteit wint. Het concept heeft ook al aandacht gekregen in het blad Zeilen. Onder de deelnemers worden zelfs tactieken gedeeld op Zeilersforum.nl over wanneer en met welke condities de snelste tijden kunnen worden gezet. Er is een site, er zijn regels, ratings en een manier om je track toonbaar te maken aan je mededeelnemers. Je kunt zelfs zien onder welke omstandigheden een tijd is gevaren.

## Start en finish

Door het getij, de stroming, de ondieptes, het

scheepvaartverkeer en de weersomstandigheden, biedt de 30Mijls Oosterscheldebaan genoeg uitdagingen. Start en finish van de baan zijn op vijf punten mogelijk: de boeien KT27-KR2, Keeten A, O5, O13 en AW3. Vanuit Sint-Annaland ligt de KT27-KR2 het meest voor de hand. Het vaarwater dient te worden gerespecteerd en daardoor is afsnijden niet aan de orde en hoeft niemand vast te lopen. Na de Keeten A begint een rondje, dat je linksom of rechtsom kunt varen, afhankelijk van wat het beste uitkomt voor een spinnaker of gennaker. Het wordt rekenen om onder ideale omstandigheden te varen. De kans dat er altijd een kruisrak in zit en dat de stroom niet meeloopt, is nagenoeg 100%. Aan jou om te bepalen wat de meest gunstige condities zijn. Heel veel succes en plezier met die puzzel en uiteindelijk met het resultaat ervan!

Meer informatie:  
[30mijls.olgc.nl](http://30mijls.olgc.nl)

### De spel- en vaarregels:

Notice of Race 30Mijls Oosterschelde.

Het vaarwater (Mastgat, Keeten, Engelsche Vaarwater en Oosterschelde) dient gerespecteerd te worden. Dat betekent dat we binnen de boeien varen en beroepsvaart altijd voorrang heeft.

**Baan:** Een rondje van 30 mijl op de Oosterschelde; start- en finishmogelijkheden op vijf verschillende plaatsen. Vaar de baan links- of rechtsom, wat jou het beste lijkt.

**Waar:** De baan ligt op het oostelijk deel van de Oosterschelde. Start en Finish bij de boeien KT27-KR2, Keeten A, O5, O13 en AW3.

**Wanneer:** Het hele jaar door, wanneer je maar wilt en wanneer voor jouw boot en bemanning de condities ideaal zijn.

**Klassen:** Full crew, dual handed of solo. Vaar 'm met vrienden, familie of gebruik 'm met je team als trainingsronde.

**Resultaten:** Je vaart het rondje zo snel als je kunt en zo vaak als je wilt. Je prestatie wordt gescoord onder de SW handicap. Heeft je boot een ORC-meetbrief, dan geldt de ORC Coastal Time on Time.

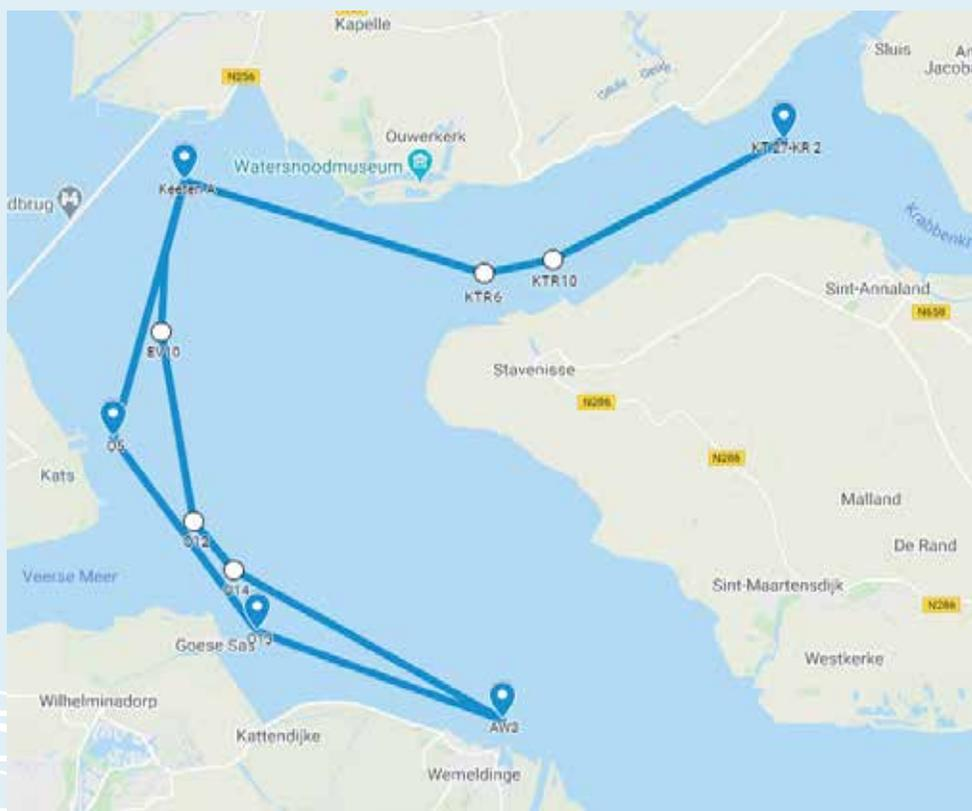
**Inschrijving:** Inschrijven doe je op [30mijls.olgc.nl](http://30mijls.olgc.nl). Daar kun je ook meer informatie en de voorwaarden vinden.

**Kosten:** Inschrijving is gratis.

Prijzen: Eeuwige roem in de Zeeuwse Delta.

**Aansprakelijkheid:** Deelname is geheel op eigen risico. De organisatie van de 30Mijls kan nimmer aansprakelijk worden gesteld voor enige vorm van schade of wat dan ook.

**Organisatie:** De 30Mijls Oosterschelde is onderdeel van de 75/30Mijls.



!!!  
Gemaakt  
van  
dagverse  
kabeljauw



Volg om op  
Facebook.com/oosterscheldevis



info@oosterscheldevis.nl

Contact:

06 462 662 73

06 118 894 81

Spastraat 19

4697 RZ

Sint Annaland



Proef de meest overheerlijke...

**Kibbeling & Lekkerbek**

Ieder weekend bij Oosterscheldevis !

Openingstijden : Donderdag 12:00 - 17:00 & Vrijdag & Zaterdag 10:00 - 18:00

### Verse vis producten

- Zalm filet
  - Schol filet \*
  - Tarbot filet \*
  - Griet filet \*
  - Kabeljauw buikhaas / rugfilet
  - Tong ( Slip / Klein / Middel / Groot ) \*
  - Oosterschelde bak / stoof paling \*
  - Dorade royale \*
  - Yellowtail tonijn - Triple A kwaliteit
  - Schelvis filet
  - Zeeduivel moot
  - Makreel filet / heel \*
  - Vismix ( kabeljauw / zalm / tonijn )
  - Zeebaars filet / heel ( oosterschelde ) \*
  - Roodbaars filet
  - Zeewolf filet
  - Heilbot moot
- \* Producten uit eigen visserij
- Harder filet \*

### Overige producten

- Zeekraal / lamsoren \*
- Hollandse nieuwe haring
- Zeewier salade
- Gourmet schotels
- (Bestelformulier aanvragen)
- Stokvis
- Vis soepen
- Vis wraps

### Gebakken vis

- Kibbeling van kabeljauw / zalm
- Lekkerbek van kabeljauw / zalm
- Torpedo garnalen
- Garnalen kroket
- Vis frietjes
- Surimi Garnalen
- Inktvis ringen
- Gepaneerde mossels

### Schelpdieren

- Zeeuwse oesters \* creuses / platte
- Vongole schelp
- Kreukels \*
- Scheermessen
- Coquille vleys
- Kokkels \*
- Mosselen 1 of 2 kg bak

### Visschotels

Formulier aanvragen via:  
info@oosterscheldevis.nl

### Schaaldieren

- Levend of gekookt:
- Oosterschelde kreeft \*
  - Europese kreeft
  - Canadese kreeft
  - Noordzee krab heel \*
  - Noordzee krab scharen \*
  - Langoustines 13/15
  - King krab poot gekookt

### Gerookte producten

- Gerookte paling filet \*
- Gerookte paling heel \*
- Gerookte forel filet
- Gerookte zalm filet
- Gerookte makreel filet \*
- Gerookte makreel heel \*
- Warm gerookte zalm

### Scampi / Gamba

- Scampi easy peel 16/20
- Gamba black tiger 16/20
- Scampi Black tiger 61/70
- Hollandse garnalen gepeld / ongepeld



# Evenementenkalender 2023 WSV Sint-Annaland

Activiteit	Datum	Locatie
Optimist survival in het zwembad	12 maart	Zwembad de Knotwilg Steenbergem
Algemene Ledenvergadering	15 april 15.00 uur	Buutengaets
Jeugdzeilen (1/2)	23 april	Haven Sint-Annaland
Markt tweedehands boot-spullen	6 mei 14.00-16.00 uur	Havendijk Sint-Annaland
Introductie nieuwe leden (op uitnodiging)	6 mei 16.00-18.00 uur	Clubhuis Buutengaets
Steigersafari	6 mei 18.00 uur	Op de boten in de haven
Hemelvaartocht (i.s.m. Kustzeilers)	17-21 mei (5 dagen)	Roompot
Woensdagavondwedstrijden (7 keer opeenvolgend)	17 mei-28 juni	Krabbenkreek/Keeten
Jeugdzeilen (2/2)	4 juni	Haven Sint-Annaland
Clubweekend	17-18 juni	Bestemming nog onbekend
Zomertocht de Horizon Voorbij (i.s.m. Kustzeilers)	1-9 juli (10 dagen)	Bestemming nader te bepalen
Jeugdweekend	26 augustus	Bestemming nog onbekend
Natte Laarzentocht	Nader te bepalen in september	Nader te bepalen
Jubileumfeest 60 jaar WSV	16-17 september	Jachthaven Sint-Annaland
Vrijwilligersavond (op uitnodiging)	7 oktober	Clubhuis Buutengaets
Algemene Ledenvergadering	4 november	Clubhuis Buutengaets

## Overige evenementen

40 Mijl van Bru	3 juni	Bruinisse
Schelderegatta RYCB	17 juni	Hansweert-Antwerpen
Deltaweekend	23-25 juni	Vanuit Colijnsplaat
8 Uren van de Oosterschelde	Nader te bepalen	Oosterschelde
Antwerp Race	14 oktober	Antwerpen-Westerschelde

# STAVENISSE

## tijden van hoog- en laagwater; tijd = zomertijd

April 2023

Datum	uu:mm	HW cm	LW NAP
<b>Za 01</b>	00:50	80	
	07:01	-114	
	13:35	107	
	19:42	-103	
<b>Zo 02</b>	02:02	100	
	08:10	-129	
	14:38	130	
	20:41	-116	
<b>Ma 03</b>	02:57	122	
	09:02	-143	
	15:26	149	
	21:24	-125	
<b>Di 04</b>	03:40	139	
	09:43	-151	
	16:04	161	
	21:59	-129	
<b>Wo 05</b>	04:16	150	
	10:18	-155	
	16:39	169	
	22:31	-132	
<b>Do 06</b>	04:51	159	
<b>vm 6:35</b>	10:51	-157	
	17:14	173	
	23:03	-134	
<b>Vr 07</b>	05:26	164	
	11:24	-158	
	17:50	173	
	23:34	-137	
<b>Za 08</b>	05:59	165	
	11:55	-158	
	18:24	168	
<b>Zo 09</b>	00:04	-140	
	06:28	164	
	12:26	-157	
	18:52	161	
<b>Ma 10</b>	00:35	-145	
	06:52	164	
	12:59	-156	
	19:17	154	
<b>Di 11</b>	01:11	-151	
	07:27	164	
	13:37	-154	
	19:53	147	
<b>Wo 12</b>	01:54	-155	
	08:14	158	
	14:24	-145	
	20:43	134	
<b>Do 13</b>	02:49	-151	
	09:16	145	
	15:26	-130	
	21:47	115	
<b>Vr 14</b>	04:00	-142	
	10:31	129	
	16:46	-114	
	23:04	99	
<b>Za 15</b>	05:24	-136	
	12:00	124	

Mei 2023

Datum	uu:mm	HW cm	LW NAP
<b>Ma 01</b>	01:11	95	
	07:21	-133	
	13:49	126	
	19:54	-114	
<b>Di 02</b>	02:07	116	
	08:15	-145	
	14:39	146	
	20:42	-125	
<b>Wo 03</b>	02:54	134	
	09:00	-153	
	15:22	160	
	21:21	-132	
<b>Do 04</b>	03:36	147	
	09:38	-155	
	16:02	168	
	21:57	-135	
<b>Vr 05</b>	04:15	156	
<b>vm 19:34</b>	10:14	-155	
	16:41	171	
	22:32	-137	
<b>Za 06</b>	04:53	161	
	10:50	-152	
	17:19	169	
	23:06	-140	
<b>Zo 07</b>	05:31	163	
	11:25	-149	
	17:56	164	
	23:42	-143	
<b>Ma 08</b>	06:06	164	
	12:01	-147	
	18:29	157	
<b>Di 09</b>	00:20	-149	
	06:41	164	
	12:41	-143	
	19:02	150	
<b>Wo 10</b>	01:03	-155	
	07:25	162	
	13:27	-138	
	19:46	141	
<b>Do 11</b>	01:54	-158	
	08:19	157	
	14:22	-130	
	20:40	129	
<b>Vr 12</b>	02:55	-158	
<b>LK 16:28</b>	09:21	147	
	15:28	-119	
	21:43	116	
<b>Za 13</b>	04:02	-155	
	10:31	138	
	16:42	-111	
	22:57	107	
<b>Zo 14</b>	05:16	-153	
	11:52	138	
	18:03	-110	
<b>Ma 15</b>	00:19	110	
	06:33	-157	
	13:11	149	
	19:16	-118	

Datum	uu:mm	HW cm	LW NAP
<b>Di 16</b>	01:33	123	
	07:40	-164	
	14:16	161	
	20:15	-126	
<b>Wo 17</b>	02:35	138	
	08:35	-167	
	15:12	169	
	21:03	-131	
<b>Do 18</b>	03:28	149	
	09:23	-165	
	16:00	170	
	21:47	-134	
<b>Vr 19</b>	04:16	156	
<b>NM 17:53</b>	10:07	-159	
	16:44	167	
	22:28	-137	
<b>Za 20</b>	04:59	162	
	10:48	-151	
	17:23	163	
	23:09	-141	
<b>Zo 21</b>	05:39	165	
	11:28	-142	
	17:59	157	
	23:49	-144	
<b>Ma 22</b>	06:15	165	
	12:05	-134	
	18:31	151	
<b>Di 23</b>	00:28	-146	
	06:50	161	
	12:41	-125	
	19:01	142	
<b>Wo 24</b>	01:06	-147	
	07:23	153	
	13:17	-117	
	19:31	133	
<b>Do 25</b>	01:45	-146	
	07:59	141	
	13:57	-110	
	20:06	124	
<b>Vr 26</b>	02:27	-143	
	08:39	130	
	14:42	-103	
	20:48	113	
<b>Za 27</b>	03:15	-139	
<b>EK 17:22</b>	09:27	118	
	15:37	-97	
	21:39	103	
<b>Zo 28</b>	04:11	-135	
	10:27	110	
	6:42	-95	
	22:44	96	
<b>Ma 29</b>	05:15	-133	
	11:41	112	
	17:52	-99	
<b>Di 30</b>	00:04	100	
	06:21	-137	
	12:50	126	
	18:57	-109	
<b>Wo 31</b>	01:09	114	
	07:21	-144	
	13:45	142	
	19:51	-121	

LLWS = NAP-169cm; LAT = NAP-181cm

Juni 2023

Datum	uu:mm	HW cm	LW NAP
Do 01	02:02	130	
	08:11	-150	
	14:34	156	
	20:38	-129	
Vr 02	02:50	144	
	08:56	-151	
	15:20	164	
	21:21	-135	
Za 03	03:36	153	
	09:38	-150	
	16:05	167	
	22:02	-138	
Zo 04	04:22	160	
VM 5:42	10:20	-145	
	16:50	166	
	22:44	-142	
Ma 05	05:09	164	
	11:01	-140	
	17:34	161	
	23:28	-147	
Di 06	5:58	167	
	11:46	-135	
	18:18	156	
	00:16	-153	
	06:47	168	
	12:34	-130	
	19:03	150	
Do 08	01:07	-160	
	07:36	168	
	13:27	-125	
	19:50	144	
Vr 09	2:01	-166	
	08:27	165	
	4:25	-121	
	20:41	137	
Za 10	02:57	-169	
LK 21:31	09:21	160	
	15:24	-116	
	21:37	131	
Zo 11	03:55	-169	
	10:21	154	
	16:27	-113	
	22:39	126	
Ma 12	04:57	-167	
	11:28	151	
	17:35	-112	
	23:47	125	
Di 13	06:04	-164	
	12:37	152	
	18:44	-116	
Wo 14	0:55	131	
	07:09	-163	
	13:41	156	
	19:44	-122	
Do 15	01:59	139	
	08:06	-160	
	14:40	158	
	20:37	-128	

Juli 2023

Datum	uu:mm	HW cm	LW NAP
Vr 16	03:00	147	
	08:58	-153	
	15:33	159	
	21:27	-133	
Za 17	03:54	154	
	09:46	-145	
	16:21	158	
	22:13	-137	
Zo 18	4:41	159	
NM 6:37	10:31	-135	
	17:02	155	
	22:57	-140	
Ma 19	05:23	161	
	11:11	-126	
	17:39	152	
	23:37	-144	
Di 20	06:01	162	
	11:47	-119	
	18:11	149	
Wo 21	00:15	-147	
	06:35	160	
	12:22	-114	
	18:42	146	
Do 22	00:52	-149	
	07:09	155	
	12:58	-110	
	19:14	142	
Vr 23	01:30	-150	
	07:43	149	
	13:37	-107	
	19:49	137	
Za 24	02:09	-150	
	08:20	141	
	4:17	-105	
	20:26	131	
Zo 25	02:49	-148	
	09:01	135	
	15:01	-103	
	21:09	125	
Ma 26	3:32	-145	
EK 9:50	09:47	130	
	15:50	-102	
	21:59	120	
Di 27	04:21	-143	
	0:41	128	
	16:46	-103	
	22:58	117	
Wo 28	05:18	-141	
	11:43	131	
	17:50	-106	
Do 29	0:04	120	
	6:20	-141	
	2:47	138	
	18:54	-114	
Vr 30	01:08	129	
	07:21	-142	
	13:46	149	
	19:54	-123	

Datum	uu:mm	HW cm	LW NAP
Za 01	02:07	142	
	08:17	-143	
	14:42	157	
	20:48	-132	
Zo 02	03:04	153	
	09:09	-142	
	15:36	162	
	21:39	-139	
Ma 03	04:01	162	
VM 13:39	09:59	-137	
	16:30	163	
	22:30	-145	
Di 04	05:00	170	
	10:48	-131	
	17:23	162	
	23:23	-152	
Wo 05	05:54	176	
	11:40	-125	
	18:13	161	
Do 06	00:15	-159	
	06:45	180	
	12:33	-121	
	19:01	159	
Vr 07	01:06	-167	
	07:33	181	
	13:25	-119	
	19:46	157	
Za 08	01:56	-173	
	08:20	179	
	14:15	-117	
	20:32	155	
Zo 09	02:45	-177	
	09:08	174	
	15:05	-116	
	21:19	151	
Ma 10	3:34	-175	
LK 3:48	09:59	165	
	15:57	-114	
	22:11	146	
Di 11	04:28	-169	
	10:54	155	
	16:55	-112	
	23:09	139	
Wo 12	05:28	-159	
	11:56	147	
	18:02	-112	
Do 13	00:15	135	
	06:34	-150	
	13:02	143	
	19:10	-116	
Vr 14	01:25	136	
	07:38	-143	
	14:08	144	
	20:12	-123	
Za 15	02:35	144	
	08:38	-137	
	15:09	148	
	21:10	-130	

Datum	uu:mm	HW cm	LW NAP
Zo 16	03:37	153	
	09:33	-129	
	16:02	151	
	22:02	-136	
Ma 17	04:27	159	
NM 20:32	10:21	-121	
	16:46	152	
	22:47	-139	
Di 18	05:09	162	
	0:59	-114	
	17:22	153	
	23:25	-142	
Wo 19	05:45	163	
	11:31	-109	
	17:54	154	
	23:58	-146	
Do 20	06:18	164	
	12:03	-109	
	18:24	156	
Vr 21	00:33	-151	
	06:51	164	
	12:37	-110	
	18:56	156	
Za 22	01:09	-153	
	07:24	161	
	13:13	-110	
	9:29	153	
Zo 23	01:44	-153	
	07:58	155	
	13:48	-110	
	20:02	149	
Ma 24	02:18	-151	
	8:32	150	
	14:21	-110	
	20:37	145	
Di 25	02:51	-149	
	9:10	146	
	14:57	-111	
	21:18	141	
Wo 26	03:29	-147	
EK 0:07	09:54	142	
	15:43	-112	
	22:08	137	
Do 27	04:18	-143	
	10:47	138	
	16:42	-111	
	23:08	132	
Vr 28	05:21	-136	
	11:51	135	
	17:56	-110	
Za 29	00:20	131	
	06:35	-130	
	13:03	137	
	9:13	-116	
Zo 30	01:33	139	
	07:46	-130	
	4:12	145	
	20:22	-128	
Ma 31	02:43	153	
	08:49	-130	
	15:17	155	
	21:23	-140	

# STAVENISSE

## tijden van hoog- en laagwater; tijd = zomertijd

### Augustus 2023

Datum	uu:mm	HW cm	LW NAP	Datum	uu:mm	HW cm	LW NAP
Di 01	03:51	168		Wo 16	04:52	168	
VM 20:32	09:47	-129		NM 11:38	10:44	-109	
	16:18	162			17:03	158	
	22:20	-150			23:05	-141	
Wo 02	04:51	180		Do 17	05:25	169	
	10:40	-126			11:11	-107	
	17:13	167			17:33	162	
	23:13	-158			23:36	-145	
Do 03	5:44	189		Vr 18	05:56	172	
	11:31	-121			11:40	-110	
	18:02	170			18:03	167	
Vr 04	00:03	-165		Za 19	00:08	-149	
	06:33	193			06:28	174	
	12:20	-118			12:12	-113	
	18:47	172			18:35	169	
Za 05	00:51	-170		Zo 20	00:42	-151	
	07:18	192			07:01	172	
	13:07	-116			12:45	-114	
	9:30	172			19:05	166	
Zo 06	01:37	-173		Ma 21	01:14	-150	
	08:02	187			07:32	166	
	13:51	-115			13:14	-114	
	20:11	171			19:33	162	
Ma 07	2:21	-173		Di 22	01:41	-148	
	08:44	178			08:00	160	
	14:34	-115			13:41	-117	
	20:52	167			20:01	159	
Di 08	3:05	-167		Wo 23	02:09	-147	
LK 12:28	09:28	166			08:30	155	
	15:20	-114			14:13	-122	
	21:37	159			20:36	158	
Wo 09	3:52	-157		Do 24	2:45	-146	
	10:15	151		EK 11:57	09:10	151	
	16:11	-111			14:56	-123	
	22:30	147			21:24	152	
Do 10	4:47	-143		Vr 25	03:33	-139	
	11:12	135			0:02	142	
	17:16	-107			15:55	-118	
	23:36	134			22:26	141	
Vr 11	05:56	-128		Za 26	04:37	-125	
	12:23	124			11:07	129	
	8:34	-107			17:12	-110	
Za 12	00:55	129			23:44	131	
	07:12	-120		Zo 27	06:01	-114	
	13:38	126			12:29	123	
	19:49	-115			18:44	-112	
Zo 13	02:15	138		Ma 28	01:12	136	
	08:22	-118			07:27	-113	
	14:48	137			13:52	133	
	20:55	-126			20:04	-126	
Ma 14	03:21	153		Di 29	02:33	155	
	09:22	-117			08:37	-119	
	15:44	148			15:05	149	
	21:49	-135			21:10	-142	
Di 15	04:11	164		Wo 30	03:42	176	
	10:09	-114			09:36	-123	
	16:28	155			16:06	163	
	22:32	-139			22:05	-155	
				Do 31	04:39	190	
				VM 3:36	10:26	-122	
					16:57	172	
					22:55	-162	

### September 2023

Datum	uu:mm	HW cm	LW NAP	Datum	uu:mm	HW cm	LW NAP
Vr 01	05:28	197		Za 16	05:29	179	
	11:12	-119			11:14	-113	
	17:43	178			17:37	174	
	23:41	-165			23:38	-144	
Za 02	06:14	198		Zo 17	06:01	181	
	11:56	-116			11:44	-116	
	18:26	181			18:08	176	
Zo 03	0:26	-166		Ma 18	00:09	-145	
	06:57	194			06:33	178	
	12:38	-115			12:14	-117	
	19:06	182			18:37	173	
Ma 04	01:09	-164		Di 19	00:38	-143	
	07:37	186			07:01	171	
	13:19	-115			12:40	-119	
	19:43	180			18:59	170	
Di 05	01:49	-159		Wo 20	01:04	-141	
	08:14	174			07:23	165	
	13:58	-116			13:08	-124	
	20:20	175			19:25	170	
Wo 06	02:29	-150		Do 21	01:34	-141	
	08:52	159			07:51	161	
	14:40	-116			13:42	-130	
	21:01	164			20:02	168	
Do 07	03:12	-137		Vr 22	02:11	-139	
LK 0:21	09:33	142		EK 21:32	08:31	153	
	15:28	-112			14:27	-130	
	21:50	147			20:52	159	
Vr 08	04:04	-120		Za 23	03:02	-128	
	10:26	122			09:27	139	
	16:31	-104			15:28	-122	
	2:56	127			22:00	143	
Za 09	05:15	-102		Zo 24	04:12	-109	
	11:41	106			10:37	120	
	17:55	-99			16:50	-111	
Zo 10	00:26	118			23:24	130	
	06:45	-95		Ma 25	05:43	-97	
	13:09	108			12:06	111	
	19:22	-107			18:26	-112	
Ma 11	01:53	131		Di 26	01:01	137	
	8:01	-101			07:15	-100	
	14:24	126			13:39	125	
	20:32	-122			19:49	-128	
Di 12	02:59	152		Wo 27	02:24	160	
	09:02	-109			08:25	-111	
	15:20	145			14:51	146	
	21:26	-134			20:52	-146	
Wo 13	03:49	167		Do 28	03:28	182	
	09:47	-112			09:19	-117	
	16:03	157			15:48	163	
	22:06	-139			21:44	-156	
Do 14	04:27	174		Vr 29	04:21	194	
	10:19	-111		VM 11:57	10:05	-119	
	16:37	163			16:36	174	
	22:38	-141			22:30	-160	
Vr 15	04:59	177		Za 30	05:07	197	
NM 3:40	10:46	-110			10:47	-118	
	17:07	169			17:19	180	
	23:07	-142			23:13	-159	

LLWS = NAP-169cm; LAT = NAP-181cm

## Oktober 2023

Datum	uu:mm	HW cm	LW NAP	Datum	uu:mm	HW cm	LW NAP
<b>Zo 01</b>	05:50	195		<b>Ma 16</b>	05:29	183	
	11:27	-117			11:15	-118	
	18:00	184			17:38	177	
	23:56	-156			23:35	-137	
<b>Ma 02</b>	6:30	189		<b>Di 17</b>	06:02	179	
	12:08	-118			11:44	-121	
	18:38	186			18:06	176	
<b>Di 03</b>	00:36	-149		<b>Wo 18</b>	00:04	-135	
	07:07	179			06:28	172	
	12:47	-120			12:13	-125	
	19:13	183			18:30	175	
<b>Wo 04</b>	01:15	-141		<b>Do 19</b>	00:34	-134	
	07:41	167			06:51	166	
	13:25	-121			12:45	-131	
	19:49	176			19:00	174	
<b>Do 05</b>	01:52	-130		<b>Vr 20</b>	01:09	-132	
	08:14	152			07:23	161	
	14:06	-120			13:25	-135	
	20:28	163			19:42	170	
<b>Vr 06</b>	02:33	-116		<b>Za 21</b>	01:51	-126	
<b>lk 15:48</b>	08:52	134			08:08	150	
	14:53	-114			14:15	-134	
	21:15	144			20:39	158	
<b>Za 07</b>	03:23	-99		<b>Zo 22</b>	02:48	-112	
	9:38	114		<b>Ek 5:29</b>	09:08	133	
	15:53	-105			15:22	-126	
	22:17	121			21:52	142	
<b>Zo 08</b>	04:33	-83		<b>Ma 23</b>	04:03	-96	
	10:50	95			10:22	115	
	17:12	-97			16:43	-118	
	23:51	109			23:16	133	
<b>Ma 09</b>	06:07	-77		<b>Di 24</b>	05:32	-87	
	12:30	95			11:51	109	
	18:45	-102			18:11	-121	
<b>Di 10</b>	01:18	122		<b>Wo 25</b>	00:50	142	
	07:28	-86			06:59	-93	
	13:45	114			13:19	123	
	19:55	-117			19:29	-135	
<b>Wo 11</b>	02:24	145		<b>Do 26</b>	02:07	163	
	08:28	-100			08:05	-104	
	14:42	137			14:28	143	
	20:49	-131			20:29	-148	
<b>Do 12</b>	03:13	163		<b>Vr 27</b>	03:07	180	
	09:13	-109			08:57	-113	
	15:26	153			15:23	160	
	21:30	-138			21:19	-154	
<b>Vr 13</b>	03:52	174		<b>Za 28</b>	03:58	188	
	09:47	-113		<b>vm 22:24</b>	09:41	-117	
	16:02	163			16:11	170	
	22:03	-139			22:03	-154	
<b>Za 14</b>	04:25	179		<b>Zo 29</b>	03:43	189	
<b>NM 19:55</b>	10:16	-114			09:22	-119	
	16:34	170			15:54	177	
	22:34	-139			21:45	-150	
<b>Zo 15</b>	04:57	182		<b>Ma 30</b>	04:24	186	
	10:45	-116			10:02	-121	
	17:06	175			16:35	182	
	23:04	-139			22:27	-143	
				<b>Di 31</b>	05:03	180	
					10:43	-124	
					17:13	184	
					23:07	-135	

## Hoog- en laagwaterstanden Nederland en Engeland

<https://www.watersportmanak.nl/getijdentabellen-2023/stavenisse>  
<https://easytide.admiralty.co.uk/>

## Weerberichten - Weatherforecast

### VHF kanaal

Lokale Nederlandse tijd (tenzij anders vermeld)

87	Zeeverkeerspost Ouddorp	elk uur +30
68	Verkeerspost Wemeldinge	elk uur +15
14	Centrale Vlissingen	elk uur +50
23/83	Nederlandse Kustwacht	8.05u, 13.05u, 19.05u, 23.05u
69	Verkeerscentrale Zeebrugge	elk uur +10
27	Oostende Radio	7.20u, 8.20 utc en 17.20 utc

### Internet

[www.wsv-sint-annaland.nl/meteo](http://www.wsv-sint-annaland.nl/meteo)  
[www.knmi.nl/nederland-nu/maritiem/marifoon](http://www.knmi.nl/nederland-nu/maritiem/marifoon)  
[www.knmi.nl/nederland-nu/maritiem/scheepsweerbericht](http://www.knmi.nl/nederland-nu/maritiem/scheepsweerbericht)  
[www.ziltmeteo.nl](http://www.ziltmeteo.nl)  
[www.waterberichtgeving.rws.nl/water-en-weer/verwachtingen-weer/regio-zeeland](http://www.waterberichtgeving.rws.nl/water-en-weer/verwachtingen-weer/regio-zeeland)  
[www.windy.com/51.605/4.109?50.820,4.091,7](http://www.windy.com/51.605/4.109?50.820,4.091,7)  
[www.kustweerbericht.be/nl/weerbericht](http://www.kustweerbericht.be/nl/weerbericht)  
[www.metoffice.gov.uk/weather/specialist-forecasts/coast-and-sea/shipping-forecast](http://www.metoffice.gov.uk/weather/specialist-forecasts/coast-and-sea/shipping-forecast)

### Herleidingstabel

#### Tijdstip hoog- en laagwater t.o.v. Stavenisse

+ = later

- = vroeger

tijdstip in hh:mm

gemiddelden

	Hoogwater	Laagwater
Roompot binnen	-0:26	-0:14
Roompot buiten	-1:35	-1:25
Hansweert	-0:32	-0:26
Terneuzen	-1:16	-0:50
Vlissingen	-1:37	-1:18
Blankenberge	-2:17	-1:53
Oostende	-2:32	-1:48
Hoek van Holland circa	-0:20	-0:50

WSV Sint-Annaland streeft ernaar om de informatie zo volledig en nauwkeurig mogelijk aan te bieden. De WSV kan echter niet instaan voor de juistheid van de informatie en aanvaardt als zodanig geen aansprakelijkheid voor de gevolgen van het gebruik of de onvolledigheid daarvan, op welke manier dan ook.

# Sint-Annaland en omgeving

**Het dorp Sint-Annaland, of Stalland zoals de Zeeuwen zeggen, ligt op loopafstand van de jachthaven. Sint-Annaland is ontstaan in 1476, na de bedijking van de uitgestrekte gorzen. De toenmalige eigenaresse van de gronden, Anna van Bourgondië, noemde het dorp naar de heilige Anna: schutpatrones van gehuwde vrouwen. Sint-Annaland heeft een kleine 3.800 inwoners.**

## Sint-Annaland

Een ringdorp, wat Sint-Annaland is, ontstaat vaak op een splitsing van wegen; men bouwt er een kerk en daaromheen vormt zich een gemeenschap. De Voorstraat met zijn fraaie trapgevels is de belangrijkste winkelstraat en loopt door tot aan de Ring, het sfeervolle dorps hart. In de Voorstraat zijn meerdere monumentale panden te vinden met mooie gevels. Op nummer 38 vind je het fraaie 17e-eeuwse Nonnetjeshuis met trapgevel. Deze naam stamt uit de tijd dat er drie



mensschuwe zusters woonden, die letterlijk met gesloten luiken leefden. De huidige Hervormde kerk dateert uit 1899 en is gebouwd op de plaats van een voormalige gotische kruiskerk. Deze kruiskerk werd vanaf 1505 gebruikt als kloosterkerk. Het kloosterleven gedijde echter niet in Sint-Annaland en het in 1494 gestichte klooster werd in 1550 opgeheven.



De Standerdmolen van Sint-Annaland is de oudste nog bestaande windmolen in Zeeland. Bij het op de wind zetten van het wiekenkruis draait het hele molenhuis mee. In documenten uit 1541 wordt de molen al genoemd. De korenmolen is in 2006 ingrijpend gerestaureerd en nog steeds werkend. De molen is vaak op zaterdagen te bezichtigen. Een andere korenmolen in Sint-Annaland is de Vier Winden uit 1847: een ronde, uit baksteen opgetrokken stellingmolen en in de Zeeuwse traditie gewit. In 1476 wordt in Sint-Annaland een haventje aangelegd aan het eind van een lange geul. Vanuit die haven ontwikkelt zich een levendige

handel met Holland, Vlaanderen en de rest van Zeeland. Met de bedijking van de Suzanna-polder in 1670, ontstaat er een echte havenkom. Na de watersnoodramp van 1953 volgt ophoging van de dijk, demping van de oude haven (nu: het Havenplein) en de aanleg van een nieuwe buitendijkse handelshaven: de basis van de huidige jachthaven. Met de oprichting van watersportvereniging Sint-Annaland in 1963 en de aanleg van een kleine jachthaven, krijgen de watersporters voor het eerst wat ruimte in de handelshaven. Ongeveer veertig jaar later is de handelsfunctie van de haven geheel verdwenen en heeft de vereniging al flink wat uitbreidingen achter de rug. Sinds 2005 is watersportvereniging Sint-Annaland eigenaar van de jachthaven.

### Tholen

Sint-Annaland ligt op het eiland Tholen, grotendeels omringd door de wateren van de Oosterschelde. Dit voormalige eiland is ongeveer 25 hectare groot en telt ruim 25.000 inwoners. Tholen heeft uitgestrekte polders, pittoreske dorpjes, oude boerenhoeves, veel agrarische akkers, volop boomgaarden, oude molens en er zijn veel netwerken van fiets- en wandelpaden door prachtige natuurgebieden. In het voormalige garnizoensstadje Tholen maak je een wandeling in het verleden door de smalle straatjes met de vele fraaie panden en gevels. Het middeleeuwse stratenpatroon is nog steeds zichtbaar. De plaats ontstond in de 13e eeuw bij een tol aan de Eendracht (vandaar de naam Tholen), een water tussen het eiland Tholen en Noord-Brabant. De voormalige stadswallen rondom de stad hebben nog steeds de kenmerkende stervorm. Bezienswaardigheden zijn: walkorenmolen de Hoop, het laatgotische stadhuis (1460) en de 14e-eeuwse Grote Kerk in Brabants gotische stijl. Tholen heeft twee jachthavens, die via de Bergse Diepsluis zijn te bereiken: watersportvereniging de Kogge en de Oesterdam Marina.



Scan de QR-code voor meer informatie.

### Streekmuseum De Meestooft

Altijd al eens willen weten hoe de mensen vroeger leefden, of hoe ze gekleed gingen in Thoolse klederdracht? Of wil je weten hoe een schoolklas eruit zag in 1910? Breng dan eens een bezoek aan streekmuseum De Meestooft. Het museum is gevestigd in het voormalige gemeentehuis van Sint-Annaland en geeft een mooi overzicht van het vroegere leven en de cultuur op de eilanden Tholen en Sint-Philipsland. Het museum dankt zijn naam aan de meestooft, daar werden de geteelde meekrapwortels voor de rode verfstof verwerkt. De herinnering aan de watersnoodramp van 1953 is op vele manieren vastgelegd. Bijzonder is de houten 'geschenkwoning' op het terrein; in



1953 door Noorwegen geschonken en geheel ingericht in de stijl van de vijftiger jaren. Ontdek tevens de uitgebreide collectie van keramist, schilder en glaskunstenaar Chris Lanooy, een bijzondere kunstenaar met Thoolse wortels.

Wie kennis wil maken met de ambachten die in de regio werden beoefend, kan terecht in de ambachtenschuur. Sinds kort is er een spannende escaperoom in de kelder van het museum, boordevol wetenswaardigheden over de streek. Pas als je alle puzzels en raadsels weet op te lossen en de juiste verbanden legt, kun je ontsnappen via de uitgang. Verder zijn er het hele jaar door wisselende tentoonstellingen. Om veelzijdig Zeeland en in het bijzonder het eiland Tholen te kunnen ontdekken heeft de Meestooft een paar gevarieerde arrangementen samengesteld. Adres: Bierensstraat 6, telefoon: 0166-652901. Voor meer informatie: [www.demeestooft.nl](http://www.demeestooft.nl)

## Streekproductenveiling

Jong en oud zijn welkom bij de toeristische Streekproductenveiling. Bezoekers kunnen plaatsnemen in de bankjes en zelf de klok bedienen om een goede prijs af te slaan voor het gewenste streekproduct. Iedere week worden Zeeuwse streekproducten vers aangeleverd, waaronder aardappelen, aardbeien, kersen en appels. Daarnaast worden ook lamsoor, zeekraal, Thoolse vis, eieren, kasproducten, koekjes, Zeeuwse babbelaars, mosterd en bloemen uit de streek geveild door de veilingmeester. De veilingen zijn in de maanden juli en augustus iedere woensdag om 11.00 uur en 14.00 uur. Aanmelden is niet nodig. Neem contant geld mee, want het is 'boter bij de vis', pinnen kan niet. Adres: Langeweg 11, telefoon: 06-22543787. Meer informatie over de actuele bezoektijden: [www.thoolsestreekproductenveiling.nl](http://www.thoolsestreekproductenveiling.nl)



Streekproductenveiling

## Fiets- en wandelroutes

Het eiland Tholen is bij uitstek geschikt voor het maken van wandel- en fietstochtjes. Rondom Sint-Annaland zijn er prachtige buitendijkse wandel- en fietspaden, waar je kunt genieten van het uitzicht en de groene polders. Er zijn verschillende wandel- en fietsroutes uitgezet. Het uitstippelen van routes is eenvoudig, doordat de zogenoemde knooppunten zijn genummerd en voorzien van richtingbordjes. Wie aan Zeeland denkt, denkt meteen aan aardappelen en uien. Maar rondom Sint-Annaland is er ook veel bloemzaadteelt. Gezien het grote aantal zonuren doen deze teelten het heel goed op Tholen.



Als je gaat fietsen of wandelen, dan kom je ze vast wel tegen: uitgestrekte bloemvelden in de meest spectaculaire kleuren. Het aantal routes is te veel om op te noemen. Neem daarom een kijkje op deze website voor de diverse kaartjes en alle informatie over de routes: <https://www.eilandtholen.nl/recreeren/> Je kunt een fiets, Solex of E-Harlie huren bij Brasserie De Deu-braek, onderdeel van Chalet-parc Krabbenkreek en tevens toeristisch informatiepunt (ligging vlak naast de haven). Website: [www.solexverhuurtholen.nl](http://www.solexverhuurtholen.nl)

## De Zeeuwse wortels van Roosevelt

De voorouders van de oud-presidenten van Amerika, Theodore en Franklin Delano Roosevelt, zijn afkomstig uit het pittoreske dorp Oud-Vossemeer. In het ambachtsherenhuis, het voormalige recht- en gemeentehuis, is een kleine expositie gewijd aan de familie Roosevelt. Het Roosevelt informatiecentrum ligt op fietsafstand van Sint-Annaland (8 km) en is gevestigd aan de Raadhuisstraat 5 in Oud-Vossemeer. Kijk voor meer informatie op [www.rooseveltoudvossemeer.nl/](http://www.rooseveltoudvossemeer.nl/) Aan overzijde is brasserie Huys van Roosevelt te vinden, van waaruit diverse toeristische activiteiten worden georganiseerd, die gerelateerd zijn aan de 'Roots van de Roosevelts'. Kijk op: [www.huysvanroosevelt.nl/](http://www.huysvanroosevelt.nl/)

## Natte laarzen- en fotowandeltochten

Geniet van de unieke, buitendijkse kunstnatuur, een tocht die je alleen onder begeleiding van een gids van Staatsbosbeheer kunt maken. Het is een spectaculaire, soms spannende ervaring om door de modderige kreken en over de schorren en slikken van Sint-Annaland te banjeren. De wandelingen duren circa twee





*Klaprozen*

uur. Waterdichte schoenen of laarzen zijn onontbeerlijk. Ook is een prik(wandel)stok handig en een verrekijker verhoogt het (kijk) plezier. Trek oude kleren aan, want je hebt zomaar een natte of modderige broek! Kinderen moeten ten minste 8 jaar zijn. Honden zijn niet toegestaan. De tochten zijn niet geschikt voor mindervaliden.

De fotowandeltocht is niet zo intensief als de natte laarzentocht, maar ook hier zijn laarzen of waterdichte schoenen een must. Bij deze wandeling staat het maken van foto's op de schorren en slikken centraal. Op het moment van verschijnen van deze Havengids zijn de data voor de natte laarzen-tochten en fotowandeltochten nog niet bekend.

Kijk voor actuele informatie op:  
<https://www.staatsbosbeheer.nl/natuurgebieden/tholen>

Je kunt je daar ook aanmelden en tickets



kopen. Meer informatie nodig over deze tochten?

Bel naar Boswachterij Tholen, telefoon 0111-401453, of scan de QR-code.

Voor watersportvereniging Sint-Annaland is er een speciale natte laarzentocht in september. Kijk voor meer informatie op de website [www.wsv-sint-annaland.nl](http://www.wsv-sint-annaland.nl)

### Toeristische informatie

Wil je weten wat er allemaal te zien en te doen is in Zeeland? Kijk op [www.zeeland.com/nl-nl/visit/wat-te-doen](http://www.zeeland.com/nl-nl/visit/wat-te-doen). Voor plaatselijke informatie kun je terecht bij een toeristisch informatiepunt. De toeristische informatiepunten hebben op Tholen de functie van het VVV overgenomen als het gaat om streekpromotie. In Sint-Annaland vind je zo'n informatiepunt bij Chaletparc Krabbenkreek, Nieuwelandseweg 2 en bij Streekmuseum De Meestooft, Bierensstraat 6. Daar is ook foldermateriaal te verkrijgen.



*Natte laarzen- en fotowandeltochten*

# Nationaal Park Oosterschelde



**De Oosterschelde staat via de stormvloedkering in open verbinding met de Noordzee. Daardoor is er twee keer per etmaal eb en vloed. Nationaal Park Oosterschelde is door die getijden een uniek gebied: een dynamische wereld van wind, water, slikken en schorren. Honderden soorten planten en dieren leven in het water en in de natuurgebieden eromheen. Nationaal Park Oosterschelde is met zijn 37.000 hectare het grootste Nationaal Park van Nederland.**

## Thuis voor zeehonden en bruinvissen

Zeehonden gedijen prima in het heldere water van de Oosterschelde. Er is een stabiele populatie van zo'n 150 zeehonden. Bij laag water rusten ze uit op de platen en koesteren zich in de zon: op de Roggenplaat, op de Vondelingenplaat (ten oosten van de Zeelandbrug) en op de platen in de Krabbenkreek. Een zeehond eet per dag 4 tot 8 kilo vis, kan bijna 35 km per uur zwemmen en wordt tussen de 20 en 30 jaar oud. Dan is hij bijna twee meter lang en weegt ruim 100 kilo. In het water zijn zeehonden niet bang voor mensen, soms duikt er zomaar eentje achter je boot op. Als ze op een zandbank liggen moet je ze met rust laten. Dat geldt vooral in de

zomer, als ze jongen hebben. Bij veel verstoring krijgen de jongen niet voldoende voeding binnen en verzwakken. Dus: altijd op grote afstand blijven.



Bruinvissen springen bijna nooit boven het water uit. Daardoor - en omdat ze zo klein zijn - valt het niet mee om bruinvissen te spotten, zeker niet bij een flinke golfslag. Je ziet meestal niet meer dan het bovenste deel van de rug met de rugvin, als het dier even boven water komt om te ademen.

Een volwassen bruinvis is ongeveer 1,5 meter lang en weegt 55 kilo. Hij is van boven grijsachtig en van onder licht gekleurd. Hij leeft in kleine groepen van 3 à 4 dieren. Op het havenhoofd van Zierikzee staat een

informatiezuil over de bruinvis. Hier kun je live horen of er bruinvissen in de buurt zijn via



opnameapparatuur onder een boei vlak voor de kust.

Heb je zelf een bruinvis gezien? Dat kun je dit melden via deze QR-code.

### Kraamkamer voor verliefde vissen

De Oosterschelde is een soort kraamkamer van de Noordzee. Van veel vissen, zoals geep, ansjovis en puitaal, worden de jongen hier geboren. Inktvissen komen speciaal van de Engelse zuidkust om hier te paren en ook de snotolf komt in de lente naar de Oosterschelde om te paren.

Ook de ruwe haai en de gevlekte gladde haai komen graag naar de Oosterschelde, dankzij het relatief warme water en de lekkere, zachte bodem. Er zijn inmiddels ook hondshaaien gespot. Er is voedsel in overvloed voor deze, overigens onschuldige, haaitjes en natuurlijke vijanden zijn er nauwelijks.

### Wondere onderwaterwereld

De Oosterschelde zit barstensvol leven en laat onder water een onverwacht kleurige wereld zien. Er komen verschillende soorten zeeanemonen voor; één van de mooiste is de zeldzame zeedahlia. Onder water zijn ook groene, rode en bruine wieren te zien, maar ook felgekleurde zakpijpjes en sponzen, variërend in vorm van badkamerspons tot koraalachtige structuren. Als enige plek in Nederland komt in de Oosterschelde ook een zeer zeldzame zachte koraalsoort voor: de dodemansduim. Op en in de zanderige bodem leven brokkelsterren, platvissen, sepia's, neteldieren, garnalen, schelpdieren en allerlei soorten wormen. Tussen de stenen van de dammen en dijken leven krabbetjes en kreeften. De laatste jaren zijn er door duikers steeds meer waarnemingen gedaan van zeepaardjes. Hoewel ze wat minder tot de verbeelding



spreken en ook niet erg populair zijn, bewegen zich ook verschillende kwallen door het water van de Oosterschelde. Behalve de kompaskwal en de haarkwal prikken de meeste andere kwallen niet.

De Oosterschelde zit dus vol verrassingen. Gewapend met een duikbril en snorkel kun je een duik nemen in deze onderwaterwereld, Maar pas wel op voor stroming! Liever onder begeleiding? In de zomermaanden organiseert Nationaal Park Oosterschelde snorkelexpedities.

### Schaal-, schelpdieren en zeegroenten

Het is een heel bijzondere beleving; je eigen maaltje mosselen, oesters of alikruiken (krukels op zijn Zeeuws) bij elkaar scharrelen. Doe dit alleen wel met zorg voor dit prachtige natuurgebied en zonder verstoring of beschadiging van flora en fauna.

Schaal- of schelpdieren rapen mag uitsluitend langs de dijkvoet in de zogenoemde 'toegankelijke gebieden' en maximaal tot 10 kilo per persoon per dag. Neem niet meer mee dan je op kunt, want weggooien is zonde. Rapen is niet toegestaan in de niet-toegankelijke gebieden (dat zijn de rode en paarse gebieden op het kaartje) en ook niet op verhuurde schelpdierpercelen, die met staken zijn afgezet. In de zomer planten oesters zich voort (dat heet melken), dan smaken ze een stuk minder! Als je gaat rapen, doe dat dan tussen twee uur voor en twee uur na laagwater. Houd het weer en het tij in de gaten; laat je niet verrassen door het opkomend water! Krabben en kreeften (schaaldieren) mag je niet meenemen. Zeekraal, lamsoor (eigenlijk zeeaster) en wieren mogen alleen worden gesneden als je daarvoor een vergunning hebt.





## Wegrestaurant voor vogels

Grote aantallen vogels en vogelsoorten vinden in en rond de Oosterschelde voedsel, rust en een plek om te broeden. Als het laag water is, dan scharrelen veel vogels hun maaltje bij elkaar op de drooggevalen slikken en platen. Sommige vogelsoorten komen speciaal naar het Oosterscheldegebied om er te broeden. Andere verblijven er een korte periode tijdens hun trektocht naar het zuiden (om daar te overwinteren) of naar het noorden (om er te broeden).

Je komt er een heel aantal vaste bewoners tegen, zoals de meeuw en scholekster, maar ook ganzen, eenden, de tureluur, roze grutto, lepelaar, wulp, aalscholvers, steen- en strandlopers. Als je een vogel ziet 'bidden' of duiken in het water, dan is dat heel waarschijnlijk een visdiefje.

## Ontdek de Oosterschelde

Kijk voor een overzicht van de strandjes, informatiepunten, uitkijkpunten, activiteiten en de beste plekken om zeehonden en bruinvissen te spotten op [www.ontdekdeoosterschelde.nl](http://www.ontdekdeoosterschelde.nl). Je kunt daar ook je waarneming van bruinvissen melden.

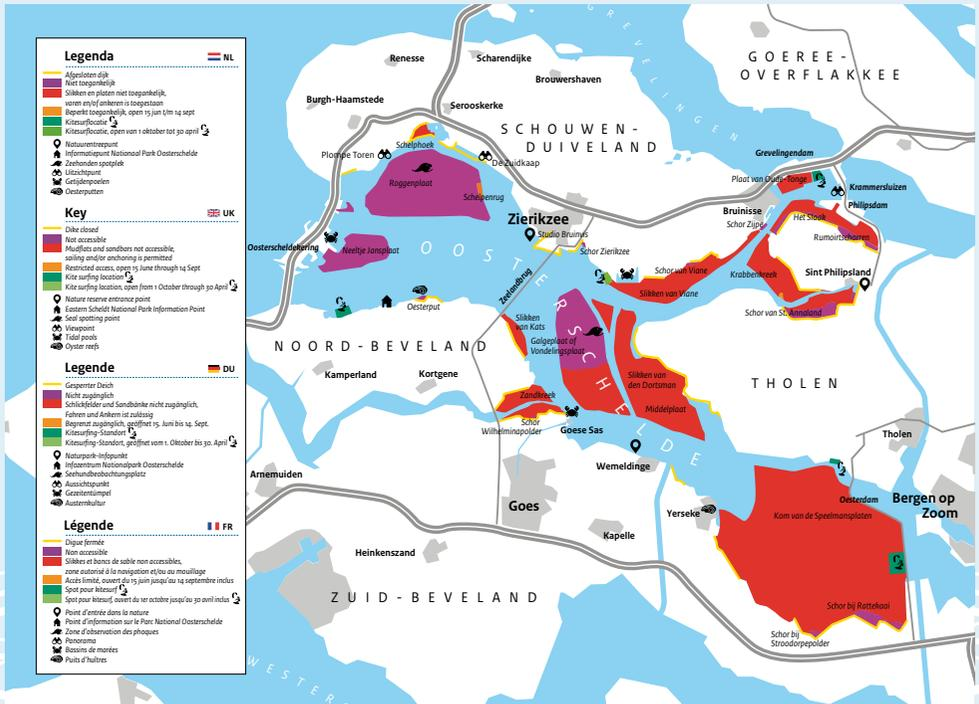
Informatie over snorkel-expedities, de regels voor het rapen van schaal- en schelpdieren en over de toegankelijke gebieden is te vinden via:

<https://www.np-oosterschelde.nl/nl/doen/oesters-rapen/waar.htm>



Bron:

Nationale Park Oosterschelde



# Jolanda van Dijke

meubelstoffeerderij - kussenatelier



**Meubelstoffeerderij**  
- bootkussens  
- caravankussens  
- bankstelkussens  
- matrassen  
- thuismeubilair

Provincialeweg 11,  
4695 RM Sint Maartensdijk  
Tel./Fax (0166) 69 71 55  
M 06 53 78 80 35  
[www.bootkussens.com](http://www.bootkussens.com)



**BOUWBEDRIJF**  
**WEGGEMANS** BV

- Nieuwbouw
- Aanbouwen
- Velux dakramen
- Verbouwingen
- Onderhoud
- Dakkapellen

Wij staan voor kwaliteit van alle  
bouwwerkzaamheden, voor persoonlijke aandacht,  
heldere communicatie en vertrouwen.



Het bouwen onder garantie  
met Bouwgarant is mogelijk.

Kijk voor meer informatie of voor onze nieuwbouwprojecten op  
[www.bouwbedrijfweggemans.nl](http://www.bouwbedrijfweggemans.nl) of bel 0166-653040



**Ik verkoop  
graag uw  
motor - of  
zeiljacht**

**Mijn naam is  
Maarten Koopen**

Ik ben de nieuwe jachtmakelaar in Kortgene en lid van Schepenkring Yachtbrokers. Het is mijn streven om uw motor - of zeiljacht binnen afzienbare tijd voor een goede prijs te verkopen.

**Waarom kiest u voor Jachtmakelaardij Kortgene?**

- Een betrouwbare, deskundige en actieve jachtmakelaar
- Heldere korte communicatie lijnen
- Gratis ligplaats voor 6 maanden
- Een perfecte en goed vindbare online presentatie op ruim 25 websites

Bent u geïnteresseerd? Bel dan voor een vrijblijvende afspraak met **0113-307 178** of mail naar **[kortgene@schepenkring.nl](mailto:kortgene@schepenkring.nl)**

Jachtmakelaardij Kortgene Delta Marina, Veerdam 5, 4484 NV Kortgene  
[www.schepenkring.nl](http://www.schepenkring.nl)

# Voor al uw boodschappen



## Openingstijden

Maandag	08.00 - 21.00 uur
Dinsdag	08.00 - 21.00 uur
Woensdag	08.00 - 21.00 uur
Donderdag	08.00 - 21.00 uur
Vrijdag	08.00 - 21.00 uur
Zaterdag	08.00 - 20.00 uur

Hallo **JUMBO**  
Bert Slingerland

“Voorsprong door glans”  
[www.jachtspuiterij.nl](http://www.jachtspuiterij.nl)



- moderne overdruk cabine
- hoogglanzende blanke lak
- glad plamuurwerk
- polyester reparatie en schade herstel
- strak spuitwerk
- deskundig advies en vakmanschap

Kooij Ship Operation BV  
Koelhuisdreef 1  
4697 PJ Sint-Annaland  
t +31 (0)166-657 333  
i [info@jachtspuiterij.nl](mailto:info@jachtspuiterij.nl)



# **Visser** Installatietechniek

*Uw totaalinstallateur voor comfortabel wonen en werken*



[www.visserinstallatietechniek.nl](http://www.visserinstallatietechniek.nl)

0166 - 612650



## ***YACHT CARE*** **ZEELAND**

- **YACHT TRANSPORT**
- **PREVENTIEF ONDERHOUD**
- **POLIJSTWERKEN / SCHOONMAAK**
- **TEAK REINIGING**
- **YACHTWRAP / BESTICKERING**
- **ONAFHANKELIJKE SCHEEPSKEURING**
- **YACHT PRODUCTEN**
- **ALTIJD 1 CONTACTPERSOON VOOR UW YACHT!**

**06 232 53 449 • [YACHTCAREZEELAND.NL](http://YACHTCAREZEELAND.NL)**



## Welkom bij Brasserie De Deu-Braek



Brasserie De Deu-Braek is gelegen aan het chaletpark de Krabbenkreek en aan de rand van de luxe jachthaven en het strandje van Sint-Annaland.

Binnen de brasserie, waar plaats is voor 80 personen, maar ook op het grote buitenterras van 230 m<sup>3</sup> is het goed vertoeven.



### Tholen ontdekken op een ouderwetse solex

Het bedrijf Solex verhuur Tholen is een onderdeel van de brasserie. Wat is er mooier dan op deze manier het eiland ontdekken.

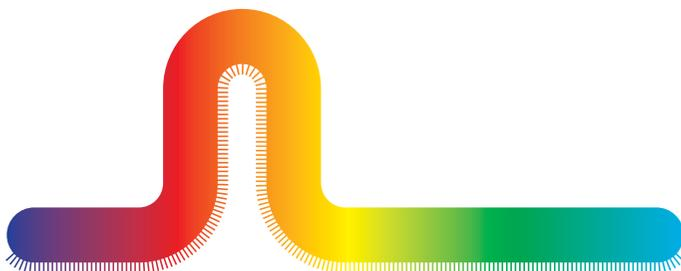


Brasserie De Deu-Braek - Nieuwlandseweg 2 4697 RK

Sint-Annaland - 0166-851945 - 06-40478103

E-mail: [info@dedeubraek.nl](mailto:info@dedeubraek.nl) - [www.dedeubraek.nl](http://www.dedeubraek.nl)

# uw grafische duizendpoot



**Drukkerij Zoetewey Yerseke**

*veel meer dan alleen drukwerk*

0113 571404

[info@dzy.nl](mailto:info@dzy.nl)

[www.dzy.nl](http://www.dzy.nl)

# Belangrijke informatie

## *Important information*

### **In geval van nood | In case of emergency**

Politie   <i>Police</i>	0900 8844
Politie WhatsApp   <i>Police Whatsapp</i>	+31 6 1220 7006
Brandweer   <i>Fire Brigade</i>	0166 668200
Alarmnummer   <i>Emergency number</i>	112
Huisarts   <i>GP</i> (08:00-17:00u)	0166 652702 (Voorstraat 31, Sint-Annaland)
Huisartsenpost   <i>GP</i> (17:00-08:00u)	0164 273855 (Bergen op Zoom)
Bravis Ziekenhuis   <i>Hospital</i>	088 70 68 000 (Boerhaaveplein 1, Bergen op Zoom)
Tandarts   <i>Dentist</i>	0166 653366 (Raiffeisenstraat 24, Sint-Annaland)

### **Nautische contactgegevens | nautical information**

Kustwachtcentrum alarmnummer	VHF 16	0900-0111
Kustwachtcentrum		088 - 9584000
Radio Medische Dienst		088 - 9584020
KNRM	VHF16	088 - 9996100
Nautische Centrale Topshuis Neeltje Jans		088 - 7974700
Rijkswaterstaat Zee en Delta		088 - 7974600
Grevelingensluis	VHF 20	088 - 7970123
Krammersluizen	VHF 22	088 - 7974750
Roompotsluis	VHF 18	088 - 7970123
Zandkreeksluis	VHF 18	088 - 7970123
Zeelandbrug	VHF 18	0118 - 413237
Goese Sas	VHF 18	0113 - 216744
Verkeerspost Wemeldinge	VHF 68	088 - 7974801
		nautisch bericht ieder uur HH:15
Verkeerspost Centrale Vlissingen	VHF 14	0118-424790
		nautisch bericht ieder uur HH:50

De volgende bruggen en sluisen zijn alle bereikbaar via centraal telefoonnummer 088-7970123 met een keuzemenu:

Bergse Diepsluis, Grevelingensluis, Zandkreeksluis, Roompotsluis, Hansweertsluis, Kreekraksluisen, Krammersluizen, Krammerjachtensluis, Post Brug, Vlaktebruggen, Brug Sluiskil, Brug Sas van Gent, Sluisen Terneuzen.



Kijk op [www.vaarweginformatie.nl](http://www.vaarweginformatie.nl) of scan de QR-code.

## Nuttige adressen-telefoonnummers

### *Useful addresses-phonenumbers*

Brasserie De Deu-Braek, Nieuwlandseweg 2 ook toeristische info, fiets-, Solex en E-Harlie verhuur	0166 851945 06 40478103	<i>Restaurant Tourist information, bicycles, mopeds for hire</i>
Bunkerstation Roukema, vluchthaven Zijpe	06 51077455	<i>Fuel dock</i>
Clubhuis Buutengaets	0166 652634	<i>Club house</i>
Hubo bouwmarkt, Ceciliaweg 10	0166 653637	<i>Hardware store</i>
Jachtwerf en kraan (80t), Mariteam Shipyard, Boulevard 3	0166 657020	<i>Boatyard/boat hoist</i>
PostNL postkantoor en ING servicepunt, Ring 2	0166 652634	<i>Post office</i>
Taxi	0166 662607	<i>Taxi</i>
Watersportwinkel Mariteam Shipyard, Boulevard 3	0166 657020	<i>Chandlery</i>
Watersportwinkel/tankstation Dekker Marine, Spuistraat 40	0166 652454	<i>Chandlery/fuel station</i>
Zeilmakerij, Creek Sails & Service, Veilingweg 20a	06 19634007	<i>Sailmaker</i>

## Ontdek andere havens in de Delta

### *Discover other marinas*

Hieronder een kleine selectie van onze collega's.

Bergen op Zoom	WV de Schelde	<a href="http://www.wvdeschelde.nl">www.wvdeschelde.nl</a>
Bruinisse	WSV Bru	<a href="http://www.wsvbru.nl">www.wsvbru.nl</a>
	Jachthaven Bruinisse	<a href="http://www.jachthavenbruinisse.nl">www.jachthavenbruinisse.nl</a>
Burghsluis	WSV Burghsluis	<a href="http://www.wsvburghsluis.nl">www.wsvburghsluis.nl</a>
Brouwershaven	WV Brouwershaven	<a href="http://www.wvbrouwershaven.nl">www.wvbrouwershaven.nl</a>
Kats	Kats Oosterschelde	<a href="http://www.vdrest.nl/jachthaven-kats">www.vdrest.nl/jachthaven-kats</a>
Colijnsplaat	WSV Noord-Beveland	<a href="http://www.wsvnb.nl">www.wsvnb.nl</a>
Goes	Stadshaven Goes	<a href="http://www.stadshavengoes.nl">www.stadshavengoes.nl</a>
Kamperland	Roompot Marina	<a href="http://www.roompotmarina.nl">www.roompotmarina.nl</a>
Stavenisse	SWS Stavenisse	<a href="http://www.havenstavenisse.nl">www.havenstavenisse.nl</a>
Tholen	WSV de Kogge	<a href="http://www.wsvdekogge.nl">www.wsvdekogge.nl</a>
Wemeldinge	Jachthaven Wemeldinge	<a href="http://www.vdrest.nl/jachthaven-wemeldinge">www.vdrest.nl/jachthaven-wemeldinge</a>
Yerseke	WV Yerseke	<a href="http://www.wvy.nl">www.wvy.nl</a>
Zierikzee	WV Zierikzee	<a href="http://www.wvzierikzee.nl">www.wvzierikzee.nl</a>

Schouwen-Duiveland heeft verschillende mooie jachthavens, gelegen aan de Oosterschelde en het Grevelingenmeer. Kijk voor een overzicht van de (gemeentelijke) havens en de watersportverenigingen op: [www.schouwen-duiveland.nl/over-schouwen-duiveland/havens/jachthavens-en-watersport](http://www.schouwen-duiveland.nl/over-schouwen-duiveland/havens/jachthavens-en-watersport)

# Visser Watersport

Jachthavenweg 71-D 4311 NC Bruinisse 0111 - 48 21 32  
www.visserwatersport.nl



## Dekker MARINE

### INBOARD EN OUTBOARD SERVICE



NU IN DE SHOWROOM  
DEZE RANIERI H22SD  
TE BEZICHTIGEN

Dekker Marine - Sint Annaland - Tel 0166 - 65 24 54 - [www.dekkermarine.nl](http://www.dekkermarine.nl)

# Colofon

## Watersportvereniging Sint-Annaland

Bezoekadres Havenweg 12, 4697 RL Sint-Annaland  
Postadres Postbus 6, 4697 ZG Sint-Annaland  
E-mail [secretaris@wsv-sint-annaland.nl](mailto:secretaris@wsv-sint-annaland.nl)  
Website [www.wsv-sint-annaland.nl](http://www.wsv-sint-annaland.nl)  
Bank NL68 RABO 0303 0052 97 ten name van WSV Sint-Annaland

## Havenmeesters

Mark en Nicole Hansen  
Telefoon +31 166 653079  
E-mail [havenmeester@wsv-sint-annaland.nl](mailto:havenmeester@wsv-sint-annaland.nl)

## Clubhuis Buutengaets

Bert en Gina Coelers  
Telefoon +31 166 652634

## Eindredactie

Joke Ouwehand  
E-mail [redactie@wsv-sint-annaland.nl](mailto:redactie@wsv-sint-annaland.nl)

## Grafisch ontwerp

Drukkerij Zoetewei, Yerseke

## Fotomateriaal

Met dank aan: Anusjka Martens (Fotografie Objectivo), Gert-Jan Oelp,  
Pauline de Blocq van Scheltinga en Rob Ligteringen.

## Uitgave

Watersportvereniging Sint-Annaland  
Jaargang nummer 17  
April 2023, oplage 2.500

## Disclaimer

Voorzover bekend zitten er geen rechten op de gebruikte foto's. Mocht u desondanks foto's tegenkomen, waarvan u rechthebbende bent en u heeft geen toestemming gegeven voor de publicatie, neem dan contact op met [redactie@wsv-sint-annaland.nl](mailto:redactie@wsv-sint-annaland.nl)

# EEN BOOT KOPEN OF VERKOPEN?

## DE VALK MAAKT HET VERSCHIL.



**Het kopen en verkopen van een boot is zowel een emotionele als een financiële beslissing. Uw boot is uw persoonlijk bezit, een thuis op het water, het instant vakantiegevoel, vrijheid om te gaan en staan waar u wilt én een toevluchtsoord. Hoe wij dit zo goed weten? Wij van De Valk delen uw liefde voor het water.**

De inmenging van de makelaars van De Valk zorgt ervoor dat u blijft genieten, terwijl uw boot ondertussen verkocht wordt. Door onze bemiddeling geniet u van uw welverdiende vrije tijd op het water, terwijl De Valk alles regelt.

Dit kan vanuit de vertrouwde omgeving van uw thuishaven óf u kiest voor een showroom op een A1-locatie. De keuze is aan u. De verkoop vanuit een thuishaven, overdekte showroom, op de wal of vanaf de verkoopsteiger wordt compleet verzorgd door de kundige makelaars van De Valk.

Bent u benieuwd wat wij voor u kunnen betekenen? Neem gerust vrijblijvend contact op met De Valk St. Annaland, of één van de andere 21 vestigingen, via: **0888 - 338222** of kijk op **[www.devalk.nl](http://www.devalk.nl)**



**DE VALK**  
YACHT BROKERS

**DE VALK SINT ANNALAND**

KOELHUISWEG 4, 4697 RM SINT ANNALAND

**T +31 166 601 000 | M SINTANNALAND@DEVALK.NL | WWW.DEVALK.NL**



## Yachtprofessionals

Kraan tot 80 ton | 7000m<sup>2</sup> Binnenstalling  
 | 3000 m<sup>2</sup> Buitenstalling | Catamaran  
 stalling | Watersportwinkel | Schepen tot  
 25 meter | Refit | Nieuwbouw |  
 Motoronderhoud | Revisie | Elektra |  
 Elektronica | Rigging |

Dealer/servicepunt van o.a.



[www.mariteamshipyard.nl](http://www.mariteamshipyard.nl) | [info@mariteamshipyard.nl](mailto:info@mariteamshipyard.nl) | 0166 657 020 |  
 Boulevard 3 | 4697 BC St. Annaland |



**ROBBE**

Financiële Raadgevers

Verzekeringen • Hypotheken • Belastingadvies

Dankzij onze volmacht bent u  
verzekerd van persoonlijke  
schadebehandeling

**De beste verzekering  
voor een plezierjacht?**

*Robbe helpt  
je verder*

Heuvelstraat 5, 4901 KD Oosterhout NB • 0162 45 22 00 • info@robbe.nl • [www.robbe.nl](http://www.robbe.nl)

Volg ons online   